

# ระบบข้อมูลเกษตรกรผู้ประสบภัยพิบัติด้านพืช



# การเชื่อมโยงข้อมูลกับระบบทะเบียนเกษตรกร

- ข้อมูลเกษตรกร
- ข้อมูลแปลง
- ข้อมูลกิจกรรมการเพาะปลูก
- กลุ่มพืช
- ชนิดพืช

# ระบบข้อมูลเกษตรกรผู้ประสบภัยพิบัติด้านพืช

- ระบบข้อมูลเกษตรกรผู้ประสบภัยพิบัติด้านพืชเดิม disaster62.doae.go.th
- ระบบข้อมูลเกษตรกรผู้ประสบภัยพิบัติด้านพืชใหม่ disaster.doae.go.th



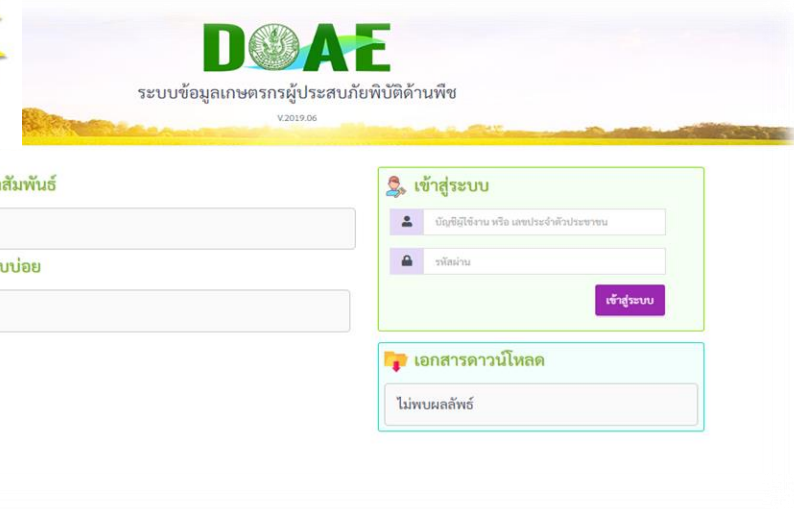
ระบบข้อมูลเกษตรกรผู้ประสบภัยพิบัติด้านพืช

กรณส่งเสริมการเกษตร  
Department of Agricultural Extension

Username

Password

Two small images showing agricultural scenes: one with green plants and one with a person in a field.



DOAE

ระบบข้อมูลเกษตรกรผู้ประสบภัยพิบัติด้านพืช

V.2019.06

ข่าวประชาสัมพันธ์

ไม่พบผลลัพธ์

คำถามที่พบบ่อย

ไม่พบผลลัพธ์

เข้าสู่ระบบ

บัญชีผู้ใช้งาน หรือ เลขประจำตัวประชาชน

รหัสผ่าน

เอกสารดาวน์โหลด

ไม่พบผลลัพธ์



# ระบบข้อมูลเกษตรกรผู้ประสบภัยพิบัติด้านพืช



ระบบข้อมูลเกษตรกรผู้ประสบภัยพิบัติด้านพืช

V.2019.06



ข่าวประชาสัมพันธ์

ไม่พบผลลัพธ์



คำถามที่พบบ่อย

ไม่พบผลลัพธ์



ทั้งนี้ บัญชีผู้ใช้งาน ให้ใช้ของเดิม



เข้าสู่ระบบ



admin



.....

เข้าสู่ระบบ



เอกสารดาวน์โหลด



ฟรีเซ็น vdo conferance วันที่ 16 กรกฎาคม 2563  
(03/08/2563)

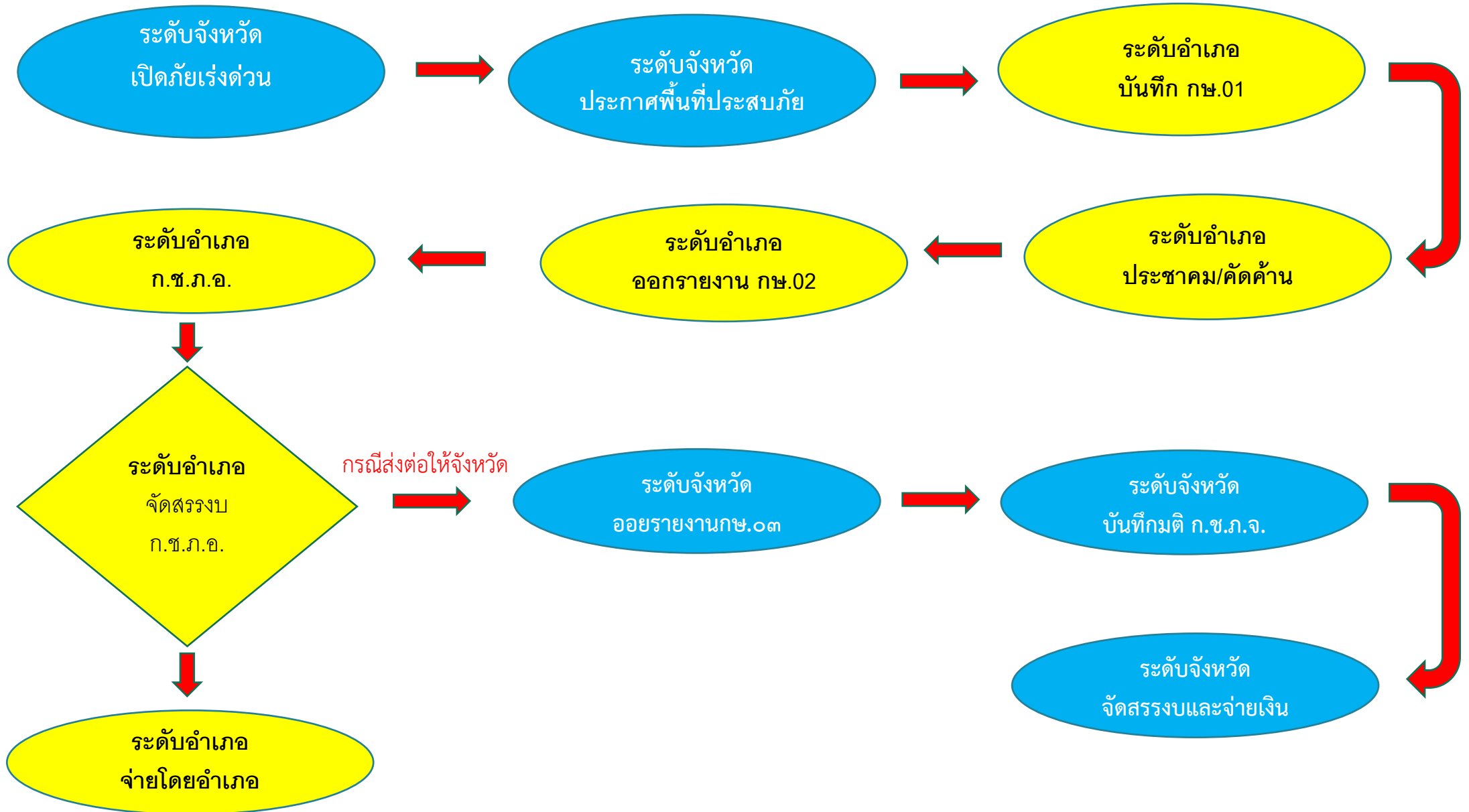


คู่มือระบบข้อมูลผู้ประสบภัยด้านพืช (ปรับปรุง 15  
มีนาคม 2564) (03/08/2563)

## ขั้นตอนบันทึกรายงานสถานการณ์ภัยเบื้องต้น



## ขั้นตอนบันทึกข้อมูลภัยธรรมชาติ



ขั้นตอน การบันทึกผลงานสถานการณ์เบื้องต้น



ระบบข้อมูลเกษตรกรผู้ประสบภัยพิบัติด้านพืช



ชลบุรี

สำนักงานเกษตรจังหวัด  
จ.ชลบุรี

ออกจากบัญชี

เลือกบันทึกข้อมูลภัยพิบัติ...

หน้าแรก

ค้นหาประวัติช่วยเหลือเกษตรกร

รายงานสถานการณ์ภัยพิบัติเบื้องต้น

รายงานอื่นๆ

ข้อมูลบัญชีผู้ใช้งาน

ออกจากระบบ

ระบบข้อมูลเกษตรกรผู้ประสบภัยพิบัติด้านพืช

ข่าวประกาศ/ข่าวประชาสัมพันธ์

ข่าวประชาสัมพันธ์

ระบบทำการเคลียร์ข้อมูลทดสอบเรียบร้อยแล้ว (วันที่ 3 สิงหาคม พ.ศ. 2563)

ระบบได้ทำการเคลียร์ข้อมูลที่ทำทดสอบ ในช่วงวันที่ 15 กรกฎาคม 2563 - 31 กรกฎาคม 2563 เรียบร้อยแล้ว

เอกสารดาวน์โหลด

ฟรีเซ็น vdo conferance วันที่ 16 กรกฎาคม 2563 (03/08/2563)

คู่มือระบบข้อมูลผู้ประสบภัยด้านพืช (ปรับปรุง 15 มีนาคม 2564) (03/08/2563)

คำถามที่พบบ่อย

ไม่พบผลลัพธ์

คลิกที่ รายงานสถานการณ์ภัยพิบัติเบื้องต้น

รายงานสถานการณ์ภัยพิบัติเบื้องต้น

(แสดงทุกประเภท)



ไม่พบผลลัพธ์

เพิ่มรายงานสถานการณ์ภัยเบื้องต้น

+ เพิ่มรายงานสถานการณ์ภัยพิบัติเบื้องต้น



📌 รายงานสถานการณ์ภัยพิบัติเบื้องต้น

ชื่อสถานการณ์ภัยพิบัติ \*

อัคคีภัย

ประเภทภัยพิบัติ \*

อัคคีภัย

วันที่เริ่ม \*

15/04/2563



วันที่สิ้นสุด

15/05/2563



รอบวันรายงาน \*

7

รายละเอียด

← ย้อนกลับ

กรอกข้อมูลให้ครบถ้วนแล้วบันทึกข้อมูล



🔒 บันทึกข้อมูล



คลิกเพื่อรายงานสถานการณ์  
ภัยเบื้องต้น

! รายงานสถานการณ์ภัยพิบัติเบื้องต้น

(แสดงทุกประเภท) ▾



#	ประเภท	ชื่อสถานการณ์ภัยพิบัติ	วันที่เริ่ม	วันที่สิ้นสุด	จังหวัด	บันทึก
1	อัคคีภัย	อัคคีภัย	15 เม.ย. 2563	15 พ.ค. 2563	กำแพงเพชร	

แสดง 1 ถึง 1 จาก 1 รายการ

เลือกชื่อสถานการณ์ภัยที่ต้องการบันทึก  
และคลิกเพื่อเพิ่มข้อมูล



### รายงานสถานการณ์ภัยพิบัติเบื้องต้น อัคริภัย จังหวัด

ภาพรวม

สถานการณ์ปัจจุบัน

รายการสถานการณ์ภัยพิบัติเบื้องต้น

← คลิกที่แถบรายงานสถานการณ์ภัยเบื้องต้น

×

(แสดงทุกจังหวัด) ▾

(แสดงทุกอำเภอ) ▾



คลิกที่แถบ  
เพื่อบันทึกรายการ



+ บันทึกรายการ

ไม่พบผลลัพธ์

หมายเหตุ เมื่อจังหวัดอนุมัติข้อมูลแล้ว เจ้าหน้าที่อำเภอจะไม่สามารถแก้ไข หรือลบข้อมูลที่รายงานเข้ามาได้

การรายงานข้อมูลต้องไม่เกินข้อมูลที่บันทึกมาในระบบ รต.



รายงานสถานการณ์ภัยพิบัติเบื้องต้น อัคริภัย จังหวัด

- ภาพรวม
- สถานการณ์ปัจจุบัน
- รายการสถานการณ์ภัยพิบัติเบื้องต้น

ข้อมูลสถานการณ์ภัยพิบัติเบื้องต้น (บันทึกรายการใหม่)

วันที่รายงาน \*

09/06/2564



ใส่วันที่รายงาน



รายงานได้ตั้งแต่วันที่ 20/01/2564 ถึง08/06/2564

← ย้อนกลับ

บันทึกข้อมูล



บันทึกข้อมูล

รายงานสถานการณ์ภัยพิบัติเบื้องต้น อัคริภัย จังหวัด

ภาพรวม

สถานการณ์ปัจจุบัน

รายการสถานการณ์ภัยพิบัติเบื้องต้น

X

วันที่รายงาน 09/06/2564

สถานะ รายการใหม่

หมายเหตุ : ข้อมูลระดับตำบลดึงข้อมูลมาจากระบบ รต.

จ.กรุงเทพมหานคร

อ.เขตหนองจอก

รายการ (พันธุ์)

แขวงกระทุ่มราย

12

แขวงหนองจอก

เลือกตำบล

แขวงคลองสิบ

ที่ต้องการ

แขวงคลองสิบสอง

8

แขวงโคกแฝด

ข้อมูล

11

แขวงคูฝ้งเหนือ

12

แขวงลำผักชี

13

แขวงลำด้อยตึง

15

ต.กระทุ่มราย

#	ชนิด	พันธุ์	จำนวนครัวเรือน (ราย)	เนื้อที่ปลูก (ไร่)	เนื้อที่ประสบภัย (ไร่)	เนื้อที่คาดว่าจะเสียหาย (ไร่)
รวม			-	-	-	
1	ข้าวนาปี	ข้าวปทุมธานี 1	20	500		
2	ข้าวนาปี	ข้าว พิชณุโลก 2	12	300		
3	ข้าวนาปี	ข้าว กข 47	40	1,000		
4	ข้าวนาปี	ข้าว กข 49	18	450		
5	ข้าวนาปรัง	ข้าวปทุมธานี 1	15	300		
6	ข้าวนาปรัง	ข้าว กข 47	20	500		

+ เพิ่ม

+ เพิ่ม

+ เพิ่ม

+ เพิ่ม

+ เพิ่ม

+ เพิ่ม

เพิ่มหมู่ที่ได้รับ  
ความเสียหาย



ข้อมูลความเสียหายรายหมู่

อ้อยเคี้ยว  
อ้อยเคี้ยว

จังหวัด กรุงเทพมหานคร

อำเภอ เขตหนองจอก

ตำบล คลองสิบ

หมู่ \* 7

จำนวนครัวเรือน \* 3 ราย

เนื้อที่ปลูก \* 15 ไร่

เนื้อที่ประสบภัย \* 15 ไร่

เนื้อที่คาดว่าจะเสียหาย \* 15 ไร่

ปิด

บันทึกข้อมูล

บันทึก  
ข้อมูล

#	ชนิด	พันธุ์	จำนวนครัวเรือน (ราย)	เนื้อที่ปลูก (ไร่)	เนื้อที่ประสบภัย (ไร่)	เนื้อที่คาดว่าจะเสียหาย (ไร่)	
		รวม	3	15	15	15	
1	ปอกระเจา	ปอกระเจา	1	30			+ เพิ่มหมู่
2	อ้อยเคี้ยว	อ้อยเคี้ยว	3	15			+ เพิ่มหมู่
		หมู่ 7	3	15	15	15	<div>✍</div> <div>🗑</div>
3	กะเพรา	กะเพรา	6	10			+ เพิ่มหมู่
4	โหระพา	โหระพา	6	10			+ เพิ่มหมู่
5	ผักอื่นๆ	ผักอื่นๆ	3	6			+ เพิ่มหมู่
6	มะกอกน้ำ	มะกอกน้ำ	4	5			+ เพิ่มหมู่
7	ปาล์ม น้ำมัน	ปาล์ม น้ำมัน	6	55			+ เพิ่มหมู่
8	มะพร้าว	มะพร้าวแก่	137	220			+ เพิ่มหมู่



➡ เข้าสู่ระบบสารสนเทศการผลิตทางการเกษตร (รต.)

หากมีการบันทึกข้อมูลรายงานสถานการณ์ภัยพิบัติเบื้องต้น มากกว่า รายงานใน รต. ให้ไปแก้ไขใน รต. ให้เรียบร้อย

บันทึกข้อมูล



🔄 ปรับปรุงข้อมูลจากระบบ รต.

📄 บันทึกข้อมูล

รายงานสถานการณ์ภัยพิบัติเบื้องต้น อัคคีภัย จังหวัด

ภาพรวม

สถานการณ์ปัจจุบัน

รายการสถานการณ์ภัยพิบัติเบื้องต้น

X

(แสดงทุกจังหวัด)

(แสดงทุกอำเภอ)



+ บันทึกรายการ

#	ข้อมูลวันที่เริ่	จังหวัด	อำเภอ	สถานะ	ส่งข้อมูล	แก้ไข	ลบ
1	09/06/2564	กรุงเทพมหานคร	เขตหนองจอก	รายการใหม่			

แสดง 1 ถึง 1 จาก 1 รายการ

หมายเหตุ เมื่อจังหวัดอนุมัติข้อมูลแล้ว เจ้าหน้าที่อำเภอจะไม่สามารถแก้ไข หรือลบข้อมูลที่รายงานเข้ามาได้

กดส่งข้อมูล  
รอจังหวัดอนุมัติ

รายงานสถานการณ์ภัยพิบัติเบื้องต้น อัคคีภัย จังหวัด

ภาพรวม สถานการณ์ปัจจุบัน รายการสถานการณ์ภัยพิบัติเบื้องต้น

(แสดงทุกจังหวัด) (แสดงทุกอำเภอ) 🔍

+ บันทึกรายการ

#	ข้อมูลวันที่เ	จังหวัด	อำเภอ	สถานะ	อนุมัติ	ไม่อนุมัติ	ส่งข้อมูล	แก้ไข	ลบ
1	09/06/2564	กรุงเทพมหานคร	เขตหนองจอก	รออนุมัติจากจังหวัด	✓	✗			

แสดง 1 ถึง 1 จาก 1 รายการ

หมายเหตุ เมื่อจังหวัดอนุมัติข้อมูลแล้ว เจ้าหน้าที่อำเภอจะไม่สามารถแก้ไข หรือลบข้อมูลที่รายงานเข้ามาได้

รายงานสถานการณ์ภัยพิบัติเบื้องต้น อัคคีภัย จังหวัด

ภาพรวม สถานการณ์ปัจจุบัน รายการสถานการณ์ภัยพิบัติเบื้องต้น

(แสดงทุกจังหวัด) (แสดงทุกอำเภอ) 🔍

+ บันทึกรายการ

#	ข้อมูลวันที่เ	จังหวัด	อำเภอ	สถานะ	ส่งข้อมูล	แก้ไข	ลบ
1	09/06/2564	กรุงเทพมหานคร	เขตหนองจอก	อนุมัติเรียบร้อย			

แสดง 1 ถึง 1 จาก 1 รายการ

หมายเหตุ เมื่อจังหวัดอนุมัติข้อมูลแล้ว เจ้าหน้าที่อำเภอจะไม่สามารถแก้ไข หรือลบข้อมูลที่รายงานเข้ามาได้



ระบบข้อมูลเกษตรกรผู้ประสบภัยพิบัติด้านพืช



เขตหนองจอก

สำนักงานเกษตรอำเภอ  
อ.เขตหนองจอก จ.กรุงเทพมหานคร

ออกจากบัญชีนี้

เลือกบันทึกข้อมูลภัยพิบัติ...

หน้าแรก

ค้นหาประวัติช่วยเหลือเกษตรกร

รายงานสถานการณ์ภัยพิบัติเบื้องต้น

รายงานอื่นๆ

ออกจากระบบ

### ระบบข้อมูลเกษตรกรผู้ประสบภัยพิบัติด้านพืช

#### รายงาน

1. รายงาน คชภ.1 (แบบรายงานความเสียหายเบื้องต้น)
2. รายงานภาพรวมภัยพิบัติ (Dashboard)
3. รายงานทางภูมิศาสตร์ (GIS)



เข้าหน้ารายงาน  
คชภ.1

ส่งออกข้อมูล ไฟล์ excel

ส่งออกข้อมูล ไฟล์ PDF

← ย้อนกลับ

🔍 แสดงข้อมูล

📄 ส่งออกรายงานเป็นไฟล์ XLS

📄 ส่งออกรายงานเป็นไฟล์ PDF

รายงาน คชก.1 (แบบรายงานความเสียหายเบื้องต้น)

ประเภทภัย **ทุกประเภท**

อ.เขตหนองจอก จ.กรุงเทพมหานคร

รายงานนี้เป็นรายงาน ครั้งที่ ..... ของภัยนี้ และเป็นข้อมูลสะสม

พิมพ์เมื่อวันที่ วันที่ 9 มิถุนายน พ.ศ. 2564

						ข้าว (ไร่)			พืชไร่ (ไร่)			พืชอื่นๆ (ไร่)			รวม (ไร่)		
จังหวัด	จำนวน อำเภอ	จำนวน ตำบล	จำนวน หมู่	ช่วงภัยที่อำเภอ รายงาน	จำนวนครัว เรือน	เพาะ ปลูก	ประสบ ภัย	คาดว่าจะเสีย หาย	เพาะ ปลูก	ประสบ ภัย	คาดว่าจะเสีย หาย	เพาะ ปลูก	ประสบ ภัย	คาดว่าจะเสีย หาย	เพาะ ปลูก	ประสบ ภัย	คาดว่าจะเสีย หาย
เขต 1																	
กรุงเทพมหานคร	1	1	1	20 ม.ค. 2564 ถึง 8 มิ.ย. 2564	3	0	0	0	15	15	15	0	0	0	15	15	15
	1	1	1		3	0	0	0	15	15	15	0	0	0	15	15	15



ขั้นตอน การบันทึกข้อมูลระบบข้อมูลเกษตรกร  
ผู้ประสบภัยพิบัติด้านพืช



ระบบข้อมูลเกษตรกรผู้ประสบภัยพิบัติด้านพืช



กรุงเทพมหานคร

สำนักงานเกษตรจังหวัด  
จ.กรุงเทพมหานคร

ออกจากบัญชี

เลือกบันทึกข้อมูลภัยพิบัติ...

หน้าแรก

ค้นหาประวัติช่วยเหลือเกษตรกร

รายงานสถานการณ์ภัยพิบัติเบื้องต้น

รายงานอื่นๆ

ข้อมูลบัญชีผู้ใช้งาน

ออกจากระบบ

ระบบข้อมูลเกษตรกรผู้ประสบภัยพิบัติด้านพืช

ข่าวประกาศ/ข่าวประชาสัมพันธ์

ข่าวประชาสัมพันธ์

ระบบทำการเคลียร์ข้อมูลทดสอบเรียบร้อยแล้ว (วันที่ 3 สิงหาคม พ.ศ. 2563)

ระบบได้ทำการเคลียร์ข้อมูลที่ทำทดสอบ ในช่วงวันที่ 15 กรกฎาคม 2563 - 31 กรกฎาคม 2563 เรียบร้อยแล้ว

เอกสารดาวน์โหลด

ฟรีเซ็น vdo conferance วันที่ 16 กรกฎาคม 2563 (03/08/2563)

คู่มือระบบข้อมูลผู้ประสบภัยด้านพืช (ปรับปรุง 15 มีนาคม 2564) (03/08/2563)



คำถามที่พบบ่อย

ไม่พบผลลัพธ์

คลิกเพื่อเข้าเมนูภัย



เลือกภัยที่ต้องการจะบันทึกข้อมูล...

ภัยปัจจุบัน



(แสดงทุกประเภท)



แสดง 10 รายการ



เปิดภัยเร่งด่วน



+ เปิดภัยกรณีเร่งด่วน

ไม่พบผลลัพธ์

### ❗ ข้อมูลการประกาศภัย จ.กรุงเทพมหานคร

📄 ข้อมูลการเปิดภัยพิบัติ

🏠 ประกาศพื้นที่ประสบภัย

⚙️ ตั้งค่าการบันทึกข้อมูล

หมายเหตุ : การเปิดภัยโดยเกษตรจังหวัดกรณีเร่งด่วน เปิดให้เฉพาะเหตุการณ์ที่ไม่มีในประกาศภัยพิบัติจากสำนักงานป้องกันและบรรเทาสาธารณภัย และมีหนังสือจากผู้ว่าราชการจังหวัดแล้วเท่านั้น

### ข้อมูลภัยพิบัติ

ประเภทภัยพิบัติ \*

อัคคีภัย

ชื่อภัยพิบัติ \*

อัคคีภัย101

เนื้อที่ขอรับความช่วยเหลือสูงสุด \*

30

ไร่/ราย

เปิดให้บันทึกข้อมูล \*

ON

เปิดให้จัดประชุม

ON

สำหรับกรณีเปิดภัยใหม่ ที่ API ของ ปก. ไม่สามารถส่งข้อมูลได้

เปิดให้จัดงบท้องถิ่น

OFF

สำหรับกรณีเปิดให้สามารถจัดงบท้องถิ่น (ไม่ประชุม ก.ช.ภ.อ.)

เลือก เปิด  
ให้บันทึก  
ข้อมูล และ  
ประชุม

กรณีจ่ายเงิน  
จบตั้งแต่ งบ  
ท้องถิ่น

เปิดให้บันทึกภัยดินโคลนถล่ม

ปิด

เนื้อที่ขอรับความช่วยเหลือสูงสุด

5

ไร่/ราย

← ย้อนกลับ

บันทึกข้อมูล

📄 บันทึกประกาศภัย

### ❗ ข้อมูลการประกาศภัย อัคคีภัย101

i ข้อมูลการเปิดภัยพิบัติ

📅 ประกาศพื้นที่ประสบภัย

\$ กำหนดอัตราการช่วยเหลือ

⚙️ ตั้งค่าการบันทึกข้อมูล

เพิ่มพื้นที่  
ประกาศภัย



+ เพิ่มพื้นที่ประกาศภัย

ไม่พบผลลัพธ์

- แก้ไข ใช้กรณีต้องเพิ่ม/ลดพื้นที่จากประกาศเดิม
- ย้าย ใช้กรณีต้องย้ายพื้นที่จากประกาศเดิมไปสร้างเป็นประกาศใหม่
- รวม ใช้กรณีต้องรวมพื้นที่จาก 2 ประกาศ รวมเป็นประกาศเดียว
- ลบ ใช้กรณีต้องการลบประกาศ (ลบได้ก็ต่อเมื่อไม่มีแปลงใดๆ อยู่ในประชาคม/ก.ช.ภ.อ./ก.ช.ภ.จ.)

พื้นที่ประสบภัย

ข้อมูลการประกาศภัย อัคคีภัย101

- ข้อมูลการเปิดภัยพิบัติ
- ประกาศพื้นที่ประสบภัย
- กำหนดอัตราการช่วยเหลือ
- ตั้งค่าการบันทึกข้อมูล

เพิ่ม/แก้ไข ประกาศพื้นที่ภัยพิบัติ

เลขที่หนังสือ11110

จังหวัด \*กรุงเทพมหานคร

วันที่เริ่มเกิดภัย \*15/02/2564

วันที่ประกาศภัย

วันที่สิ้นสุด

พื้นที่ประสบภัย

#	พื้นที่ประสบภัย		หมู่ที่																																						
จ.กรุงเทพมหานคร																																									
<input checked="" type="checkbox"/>	อ.เขตหนองจอก	เทศบาลฯ	1	2	3	4	5	6	7	8	9	10	11	12	13	14	15	16	17	18	19	20	21	22	23	24	25	26	27	28	29	30	31	32	33	34	35				
	ต.กระทุ่มราย	<input type="checkbox"/>	<input type="checkbox"/>	<input type="checkbox"/>	<input type="checkbox"/>	<input type="checkbox"/>	<input type="checkbox"/>	<input type="checkbox"/>	<input type="checkbox"/>	<input type="checkbox"/>	<input type="checkbox"/>	<input type="checkbox"/>	<input type="checkbox"/>	<input type="checkbox"/>	<input type="checkbox"/>	<input type="checkbox"/>	<input type="checkbox"/>	<input type="checkbox"/>	<input type="checkbox"/>	<input type="checkbox"/>	<input type="checkbox"/>	<input type="checkbox"/>	<input type="checkbox"/>	<input type="checkbox"/>	<input type="checkbox"/>	<input type="checkbox"/>	<input type="checkbox"/>	<input type="checkbox"/>	<input type="checkbox"/>	<input type="checkbox"/>	<input type="checkbox"/>	<input type="checkbox"/>	<input type="checkbox"/>	<input type="checkbox"/>	<input type="checkbox"/>	<input type="checkbox"/>	<input type="checkbox"/>	<input type="checkbox"/>	<input type="checkbox"/>		
	ต.หนองจอก	<input type="checkbox"/>	<input type="checkbox"/>	<input type="checkbox"/>	<input type="checkbox"/>	<input type="checkbox"/>	<input type="checkbox"/>	<input type="checkbox"/>	<input type="checkbox"/>	<input type="checkbox"/>	<input type="checkbox"/>	<input type="checkbox"/>	<input type="checkbox"/>	<input type="checkbox"/>	<input type="checkbox"/>	<input type="checkbox"/>	<input type="checkbox"/>	<input type="checkbox"/>	<input type="checkbox"/>	<input type="checkbox"/>	<input type="checkbox"/>	<input type="checkbox"/>	<input type="checkbox"/>	<input type="checkbox"/>	<input type="checkbox"/>	<input type="checkbox"/>	<input type="checkbox"/>	<input type="checkbox"/>	<input type="checkbox"/>	<input type="checkbox"/>	<input type="checkbox"/>	<input type="checkbox"/>	<input type="checkbox"/>	<input type="checkbox"/>	<input type="checkbox"/>	<input type="checkbox"/>	<input type="checkbox"/>	<input type="checkbox"/>	<input type="checkbox"/>	<input type="checkbox"/>	
	ต.คลองสิบ	<input checked="" type="checkbox"/>	<input checked="" type="checkbox"/>	<input checked="" type="checkbox"/>	<input checked="" type="checkbox"/>	<input checked="" type="checkbox"/>	<input checked="" type="checkbox"/>	<input checked="" type="checkbox"/>	<input checked="" type="checkbox"/>	<input checked="" type="checkbox"/>	<input checked="" type="checkbox"/>	<input checked="" type="checkbox"/>	<input type="checkbox"/>	<input type="checkbox"/>	<input type="checkbox"/>	<input type="checkbox"/>	<input type="checkbox"/>	<input type="checkbox"/>	<input type="checkbox"/>	<input type="checkbox"/>	<input checked="" type="checkbox"/>	<input checked="" type="checkbox"/>	<input checked="" type="checkbox"/>	<input type="checkbox"/>	<input type="checkbox"/>	<input type="checkbox"/>	<input checked="" type="checkbox"/>	<input checked="" type="checkbox"/>	<input type="checkbox"/>	<input type="checkbox"/>	<input type="checkbox"/>	<input type="checkbox"/>	<input type="checkbox"/>	<input type="checkbox"/>	<input type="checkbox"/>	<input type="checkbox"/>	<input type="checkbox"/>	<input type="checkbox"/>	<input type="checkbox"/>	<input type="checkbox"/>	<input type="checkbox"/>
	ต.คลองสิบสอง	<input type="checkbox"/>	<input type="checkbox"/>	<input type="checkbox"/>	<input type="checkbox"/>	<input type="checkbox"/>	<input type="checkbox"/>	<input type="checkbox"/>	<input type="checkbox"/>	<input type="checkbox"/>	<input type="checkbox"/>	<input type="checkbox"/>	<input type="checkbox"/>	<input type="checkbox"/>	<input type="checkbox"/>	<input type="checkbox"/>	<input type="checkbox"/>	<input type="checkbox"/>	<input type="checkbox"/>	<input type="checkbox"/>	<input type="checkbox"/>	<input type="checkbox"/>	<input type="checkbox"/>	<input type="checkbox"/>	<input type="checkbox"/>	<input type="checkbox"/>	<input type="checkbox"/>	<input type="checkbox"/>	<input type="checkbox"/>	<input type="checkbox"/>	<input type="checkbox"/>	<input type="checkbox"/>	<input type="checkbox"/>	<input type="checkbox"/>	<input type="checkbox"/>	<input type="checkbox"/>	<input type="checkbox"/>	<input type="checkbox"/>	<input type="checkbox"/>	<input type="checkbox"/>	<input type="checkbox"/>
	ต.โคกแฝด	<input type="checkbox"/>	<input type="checkbox"/>	<input type="checkbox"/>	<input type="checkbox"/>	<input type="checkbox"/>	<input type="checkbox"/>	<input type="checkbox"/>	<input type="checkbox"/>	<input type="checkbox"/>	<input type="checkbox"/>	<input type="checkbox"/>	<input type="checkbox"/>	<input type="checkbox"/>	<input type="checkbox"/>	<input type="checkbox"/>	<input type="checkbox"/>	<input type="checkbox"/>	<input type="checkbox"/>	<input type="checkbox"/>	<input type="checkbox"/>	<input type="checkbox"/>	<input type="checkbox"/>	<input type="checkbox"/>	<input type="checkbox"/>	<input type="checkbox"/>	<input type="checkbox"/>	<input type="checkbox"/>	<input type="checkbox"/>	<input type="checkbox"/>	<input type="checkbox"/>	<input type="checkbox"/>	<input type="checkbox"/>	<input type="checkbox"/>	<input type="checkbox"/>	<input type="checkbox"/>	<input type="checkbox"/>	<input type="checkbox"/>	<input type="checkbox"/>	<input type="checkbox"/>	<input type="checkbox"/>
	ต.คูฝึ่งเหนือ	<input type="checkbox"/>	<input type="checkbox"/>	<input type="checkbox"/>	<input type="checkbox"/>	<input type="checkbox"/>	<input type="checkbox"/>	<input type="checkbox"/>	<input type="checkbox"/>	<input type="checkbox"/>	<input type="checkbox"/>	<input type="checkbox"/>	<input type="checkbox"/>	<input type="checkbox"/>	<input type="checkbox"/>	<input type="checkbox"/>	<input type="checkbox"/>	<input type="checkbox"/>	<input type="checkbox"/>	<input type="checkbox"/>	<input type="checkbox"/>	<input type="checkbox"/>	<input type="checkbox"/>	<input type="checkbox"/>	<input type="checkbox"/>	<input type="checkbox"/>	<input type="checkbox"/>	<input type="checkbox"/>	<input type="checkbox"/>	<input type="checkbox"/>	<input type="checkbox"/>	<input type="checkbox"/>	<input type="checkbox"/>	<input type="checkbox"/>	<input type="checkbox"/>	<input type="checkbox"/>	<input type="checkbox"/>	<input type="checkbox"/>	<input type="checkbox"/>	<input type="checkbox"/>	<input type="checkbox"/>

แนบไฟล์เอกสารประกาศภัย

#ชื่อไฟล์

Select ไฟล์ ...

เลือกดู ...

เอกสารแนบ ประกาศเขตการให้ความช่วยเหลือผู้ประสบภัย  
แนบ ก่อน/หลัง ก็ได้



ข้อมูลการประกาศภัย ทดสอบระบบ อัคคีภัย101

ข้อมูลการเปิดภัยพิบัติ ประกาศพื้นที่ประสบภัย กำหนดอัตราการช่วยเหลือ ตั้งค่าการบันทึกข้อมูล

เพิ่ม/แก้ไข ประกาศพื้นที่ภัยพิบัติ

เลขที่หนังสือ11110

จังหวัด \*กรุงเทพมหานคร

วันที่เริ่มเกิดภัย \*15/02/2564

วันที่ประกาศภัย

วันที่สิ้นสุด

พื้นที่ประสบภัย

#	พื้นที่ประสบภัย		หมู่ที่																																			
จ.กรุงเทพมหานคร																																						
<input checked="" type="checkbox"/>	อ.เขตหนองจอก (all)	เทศบาลฯ	1	2	3	4	5	6	7	8	9	10	11	12	13	14	15	16	17	18	19	20	21	22	23	24	25	26	27	28	29	30	31	32	33	34	35	
	ด.กระทุ่มราย	<input type="checkbox"/>	<input type="checkbox"/>	<input type="checkbox"/>	<input type="checkbox"/>	<input type="checkbox"/>	<input type="checkbox"/>	<input type="checkbox"/>	<input type="checkbox"/>	<input type="checkbox"/>	<input type="checkbox"/>	<input type="checkbox"/>	<input type="checkbox"/>	<input type="checkbox"/>	<input type="checkbox"/>	<input type="checkbox"/>	<input type="checkbox"/>	<input type="checkbox"/>	<input type="checkbox"/>	<input type="checkbox"/>	<input type="checkbox"/>	<input type="checkbox"/>	<input type="checkbox"/>	<input type="checkbox"/>	<input type="checkbox"/>	<input type="checkbox"/>	<input type="checkbox"/>	<input type="checkbox"/>	<input type="checkbox"/>	<input type="checkbox"/>	<input type="checkbox"/>	<input type="checkbox"/>	<input type="checkbox"/>	<input type="checkbox"/>	<input type="checkbox"/>	<input type="checkbox"/>	<input type="checkbox"/>	
	ด.หนองจอก	<input type="checkbox"/>	<input type="checkbox"/>	<input type="checkbox"/>	<input type="checkbox"/>	<input type="checkbox"/>	<input type="checkbox"/>	<input type="checkbox"/>	<input type="checkbox"/>	<input type="checkbox"/>	<input type="checkbox"/>	<input type="checkbox"/>	<input type="checkbox"/>	<input type="checkbox"/>	<input type="checkbox"/>	<input type="checkbox"/>	<input type="checkbox"/>	<input type="checkbox"/>	<input type="checkbox"/>	<input type="checkbox"/>	<input type="checkbox"/>	<input type="checkbox"/>	<input type="checkbox"/>	<input type="checkbox"/>	<input type="checkbox"/>	<input type="checkbox"/>	<input type="checkbox"/>	<input type="checkbox"/>	<input type="checkbox"/>	<input type="checkbox"/>	<input type="checkbox"/>	<input type="checkbox"/>	<input type="checkbox"/>	<input type="checkbox"/>	<input type="checkbox"/>	<input type="checkbox"/>	<input type="checkbox"/>	
	ด.คลองสิบ	<input checked="" type="checkbox"/>	<input checked="" type="checkbox"/>	<input checked="" type="checkbox"/>	<input checked="" type="checkbox"/>	<input checked="" type="checkbox"/>	<input checked="" type="checkbox"/>	<input checked="" type="checkbox"/>	<input checked="" type="checkbox"/>	<input checked="" type="checkbox"/>	<input checked="" type="checkbox"/>	<input checked="" type="checkbox"/>	<input type="checkbox"/>	<input type="checkbox"/>	<input type="checkbox"/>	<input type="checkbox"/>	<input type="checkbox"/>	<input type="checkbox"/>	<input type="checkbox"/>	<input checked="" type="checkbox"/>	<input checked="" type="checkbox"/>	<input checked="" type="checkbox"/>	<input type="checkbox"/>	<input type="checkbox"/>	<input type="checkbox"/>	<input checked="" type="checkbox"/>	<input checked="" type="checkbox"/>	<input type="checkbox"/>	<input type="checkbox"/>	<input type="checkbox"/>	<input type="checkbox"/>	<input type="checkbox"/>	<input type="checkbox"/>	<input type="checkbox"/>	<input type="checkbox"/>	<input type="checkbox"/>	<input type="checkbox"/>	<input type="checkbox"/>
	ด.คลองสิบสอง	<input type="checkbox"/>	<input type="checkbox"/>	<input type="checkbox"/>	<input type="checkbox"/>	<input type="checkbox"/>	<input type="checkbox"/>	<input type="checkbox"/>	<input type="checkbox"/>	<input type="checkbox"/>	<input type="checkbox"/>	<input type="checkbox"/>	<input type="checkbox"/>	<input type="checkbox"/>	<input type="checkbox"/>	<input type="checkbox"/>	<input type="checkbox"/>	<input type="checkbox"/>	<input type="checkbox"/>	<input type="checkbox"/>	<input type="checkbox"/>	<input type="checkbox"/>	<input type="checkbox"/>	<input type="checkbox"/>	<input type="checkbox"/>	<input type="checkbox"/>	<input type="checkbox"/>	<input type="checkbox"/>	<input type="checkbox"/>	<input type="checkbox"/>	<input type="checkbox"/>	<input type="checkbox"/>	<input type="checkbox"/>	<input type="checkbox"/>	<input type="checkbox"/>	<input type="checkbox"/>	<input type="checkbox"/>	<input type="checkbox"/>

กรณี มีการขยายภัย สามารถมา  
แนบไฟล์เพิ่มทีหลังได้

แนบไฟล์เอกสารประกาศภัยดาวน์โหลด

#	ชื่อไฟล์
1	ทดสอบภัย แนบหนังสือ.docx
2	ทดสอบภัย แนบหนังสือ2.docx
3	ทดสอบภัย แนบหนังสือ3.docx
4	ทดสอบภัย แนบหนังสือ3.docx
5	ทดสอบภัย แนบหนังสือ5.docx

แสดง 1 ถึง 5 จาก 5 รายการ

Select ไฟล์ ...

เลือกดู ...





ระบบข้อมูลเกษตรกรผู้ประสบภัยพิบัติด้านพืช



เขตหนองจอก

สำนักงานเกษตรอำเภอ  
อ.เขตหนองจอก จ.กรุงเทพมหานคร

ออกจากบัญชี

เลือกบันทึกข้อมูลภัยพิบัติ...

หน้าแรก

ค้นหาประวัติช่วยเหลือเกษตรกร

รายงานสถานการณ์ภัยพิบัติเบื้องต้น

รายงานอื่นๆ

ออกจากระบบ



ระบบข้อมูลเกษตรกรผู้ประสบภัยพิบัติด้านพืช

เลือกบันทึกข้อมูลภัยพิบัติ...

เลือกภัยที่ต้องการจะบันทึกข้อมูล...

ภัยปัจจุบัน (แสดงทุกประเภท) แสดง 10 รายการ



#		ชื่อภัยพิบัติ	วันที่เกิดภัย	จำนวน กษ.01	วันที่ปรับปรุง รายการล่าสุด
1	เลือก..	 <b>NEW UPDATE</b> ทดสอบระบบ อัคคีภัย101 สร้างเมื่อ: 9 มิ.ย. 2564	15 ก.พ. 2564 ถึง	0	33 นาทีที่ผ่านมา
2	เลือก..	 ทดสอบ สร้างเมื่อ: 2 มิ.ย. 2564	1 มิ.ย. 2564 ถึง	1	6 วันที่ผ่านมา

แสดง 1 ถึง 2 จาก 2 รายการ



ทดสอบระบบ อัคคีภัย101

วันที่เริ่มเกิดภัยพิบัติ  
15 ก.พ. 2564

วันที่สิ้นสุดภัยพิบัติ  
ยังไม่ระบุ



ระบบข้อมูลเกษตรกรผู้ประสบภัยพิบัติด้านพืช



เขตหนองจอก

สำนักงานเกษตรอำเภอ

อ.เขตหนองจอก จ.กรุงเทพมหานคร

ออกจากบัญชี

หน้าแรก

พิมพ์แบบ กษ.01

การบันทึกข้อมูลเกษตรกร กษ.01

รายงาน กษ.01

ประชาคม/ประกาศคัดค้าน

แบบรายงาน กษ.02

บันทึกมติ ก.ช.ภ.อ.

จัดการรับช่วยเหลือ ก.ช.ภ.อ.

รายงาน

พิมพ์แบบ กษ.01

## รายงานความก้าวหน้าการช่วยเหลือเกษตรกรผู้ประสบภัย

ทดสอบระบบ อัคคีภัย101

เขตหนองจอก จ.กรุงเทพมหานคร

ข้อมูล ณ วันที่ 09/06/2564 13:10:54

จำนวนเกษตรกร

0

ราย

เนื้อที่ได้รับความเสียหาย

0-0

ไร่-งาน

เนื้อที่ขอรับความช่วยเหลือ

0-0

ไร่-งาน

เงินช่วยเหลือ

-

บาท

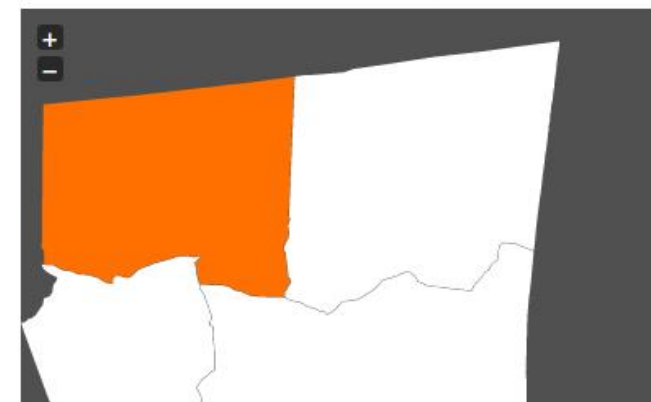
ความก้าวหน้าในการช่วยเหลือ



ยังไม่ผ่าน ก.ช.ภ.อ.: 0.0 %

ผ่าน ก.ช.ภ.อ.: 0.0 %

พื้นที่ประสบภัยพิบัติ



พิมพ์แบบ กษ.01

จังหวัด \*

กรุงเทพมหานคร

อำเภอ \*

เขตนองจอก

ตำบล \*

คลองสิบ

หมู่

7

หมายเลขประจำตัวประชาชน

รวมแปลงนอกพื้นที่

รวมทุกพื้นที่

โดยนำข้อมูลเบื้องต้นมาจากทบก.

ค้นหา

ดาวน์โหลดแบบ กษ.01 (ฟอร์มเปล่า)

← โหลด กษ.01 pdf ไฟล์ (ฟอร์มเปล่า)

โหลด กษ.01 pdf ไฟล์ (ทั้งตำบล)

พิมพ์แบบ กษ.01

#	บัตรประชาชน	คำนำหน้า	ชื่อ	นามสกุล	จำนวนแปลง	พิมพ์
1	3-1003-00146-00-4	น.ส.	ก้อมารี	กาเข้ม	2	<div>โหลด กษ.01 pdf ไฟล์ (ทีละคน)</div> <div><div>🖨️</div><div>🖨️</div><div>🖨️</div></div>
2	3-1003-00140-51-1	น.ส.	ขวัญเรือน	ทศสำราญ	2	
3	3-1003-00147-06-0	นาย	ฉ่ำ	ศรีสวัสดิ์	2	

ตัวอย่าง กษ.01 ฟอรมเปล่า



แบบยื่นความจํานงขอรับการช่วยเหลือเกษตรกรผู้ประสบภัยพิบัติ ด้านพืช

กษ 01

รับแจ้งตามอำเภอที่พื้นที่การเกษตรได้รับความเสียหาย และ ต้องเป็นเกษตรกรที่ได้ขึ้นทะเบียนเกษตรกร (ทบก.01) ไว้กับกรมส่งเสริมการเกษตรก่อนเกิดภัย

1. ข้อมูลการเกิดภัย  
ชนิดภัย [ ] ฝนทิ้งช่วง [ ] ภัยแล้ง [ ] อุทกภัย [ ] วาตภัย [ ] พายุลูกเห็บ [ ] อัคคีภัย [ ] ศัตรูพืชระบาด [ ] อื่นๆ.....  
ชื่อภัย.....  
ช่วงการเกิดภัย ตั้งแต่วันที่.....เดือน.....พ.ศ.....ถึงวันที่.....เดือน.....พ.ศ.....
2. ข้อมูลเกษตรกรผู้ได้รับความเสียหาย  
2.1 ชื่อ.....  
2.2 เลขบัตรประจำตัวประชาชน.....  
2.3 ที่อยู่ตามบัตรประจำตัวประชาชน.....  
2.4 ที่อยู่ปัจจุบัน.....  
2.5 เลขที่บัญชีเงินฝาก ธกส. ....สาขา.....
3. ข้อมูลความเสียหาย
- ผู้ยื่นแบบแทน  
ชื่อ  
เลขบัตร พช.

รายการ	แปลงที่	แปลงที่	แปลงที่	แปลงที่	แปลงที่	แปลงที่
	ชื่อพืช.....	ชื่อพืช.....	ชื่อพืช.....	ชื่อพืช.....	ชื่อพืช.....	ชื่อพืช.....
1. สถานที่ที่ตั้งแปลง	หมู่ที่ ตำบล	หมู่ที่ ตำบล	หมู่ที่ ตำบล	หมู่ที่ ตำบล	หมู่ที่ ตำบล	หมู่ที่ ตำบล
2. เขตการใช้น้ำชลประทาน	[ ] ในเขต [ ] นอกเขตชลประทาน	[ ] ในเขต [ ] นอกเขตชลประทาน	[ ] ในเขต [ ] นอกเขตชลประทาน	[ ] ในเขต [ ] นอกเขตชลประทาน	[ ] ในเขต [ ] นอกเขตชลประทาน	[ ] ในเขต [ ] นอกเขตชลประทาน
3. การถือครองการเกษตร						
3.1 พื้นที่มีเอกสารสิทธิ์	[ ] ของตนเอง [ ] เช่า	[ ] ของตนเอง [ ] เช่า	[ ] ของตนเอง [ ] เช่า	[ ] ของตนเอง [ ] เช่า	[ ] ของตนเอง [ ] เช่า	[ ] ของตนเอง [ ] เช่า
- ประเภทเอกสารสิทธิ์	.....	.....	.....	.....	.....	.....
- เลขที่เอกสารสิทธิ์	.....	.....	.....	.....	.....	.....
- ระยะเวลา	.....	.....	.....	.....	.....	.....



\* ตัวอย่าง กษ.01 (โหลดทีละคน)



แบบยื่นความจำนงขอรับการช่วยเหลือเกษตรกรผู้ประสบภัยพิบัติ ด้านพืช

กษ 01

รับแจ้งตามอำเภอที่พื้นที่การเกษตรได้รับความเสียหาย และ ต้องเป็นเกษตรกรที่ได้ขึ้นทะเบียนเกษตรกร (ทบก.01) ไว้กับกรมส่งเสริมการเกษตรก่อนเกิดภัย

1. ข้อมูลการเกิดภัย

ชนิดภัย ☐ ฝนทิ้งช่วง ☐ ภัยแล้ง ☐ อุทกภัย ☐ วาตภัย ☐ พายุลูกเห็บ ☒ อัคคีภัย ☐ ศัตรูพืชระบาด ☐ อื่นๆ.....

ชื่อภัย..... **ทดสอบระบบ อัคคีภัย101**

ช่วงการเกิดภัย ตั้งแต่วันที่ 15 เดือน กุมภาพันธ์ พ.ศ. 2564 ถึงวันที่..... เดือน..... พ.ศ.....

2. ข้อมูลเกษตรกรผู้ได้รับความเสียหาย

2.1 ชื่อ.....

2.2 เลขบัตรประจำตัวประชาชน.....

2.3 ที่อยู่ตามบัตรประจำตัวประชาชน.....

2.4 ที่อยู่ปัจจุบัน.....

2.5 เลขที่บัญชีเงินฝาก ธกส. .... สาขา.....

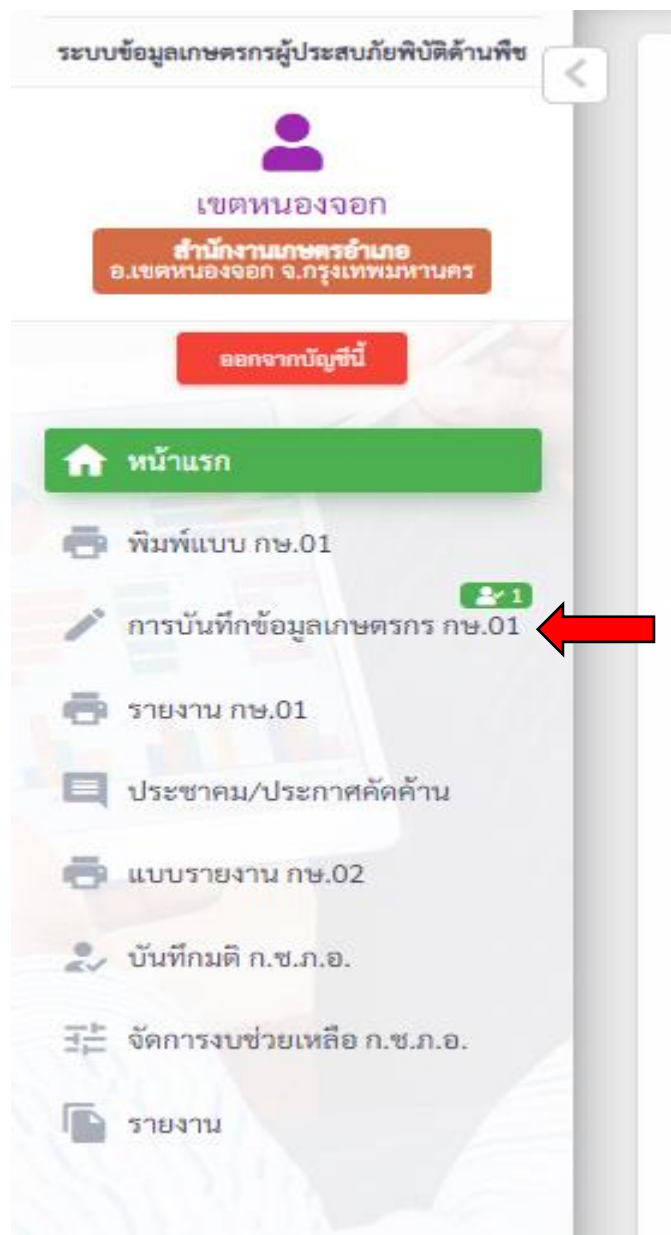
3. ข้อมูลความเสียหาย

ผู้ยื่นแบบแทน

ชื่อ

เลขบัตร ปชช.

รายการ	#140252509	#140252529	#140252526	#140252528		
	แปลงที่ 1	แปลงที่ 2	แปลงที่ 3	แปลงที่ 4	แปลงที่	แปลงที่
	ชื่อพืช ข้าวเจ้า	ชื่อพืช ข้าวเจ้า	ชื่อพืช ข้าวเจ้า	ชื่อพืช ข้าวเจ้า	ชื่อพืช	ชื่อพืช
1. สถานที่ที่ตั้งแปลง	หมู่ที่..... ตำบล.....	หมู่ที่..... ตำบล.....	หมู่ที่..... ตำบล.....	หมู่ที่..... ตำบล.....	หมู่ที่..... ตำบล.....	หมู่ที่..... ตำบล.....
2. เขตการใช้น้ำชลประทาน	<input checked="" type="checkbox"/> ในเขต <input type="checkbox"/> นอกเขตชลประทาน	<input checked="" type="checkbox"/> ในเขต <input type="checkbox"/> นอกเขตชลประทาน	<input checked="" type="checkbox"/> ในเขต <input type="checkbox"/> นอกเขตชลประทาน	<input checked="" type="checkbox"/> ในเขต <input type="checkbox"/> นอกเขตชลประทาน	<input type="checkbox"/> ในเขต <input type="checkbox"/> นอกเขตชลประทาน	<input type="checkbox"/> ในเขต <input type="checkbox"/> นอกเขตชลประทาน
3. การถือครองการเกษตร						
3.1 พื้นที่มีเอกสารสิทธิ์	<input type="checkbox"/> ของตนเอง <input checked="" type="checkbox"/> เช่า	<input type="checkbox"/> ของตนเอง <input checked="" type="checkbox"/> เช่า	<input type="checkbox"/> ของตนเอง <input checked="" type="checkbox"/> เช่า	<input type="checkbox"/> ของตนเอง <input checked="" type="checkbox"/> เช่า	<input type="checkbox"/> ของตนเอง <input type="checkbox"/> เช่า	<input type="checkbox"/> ของตนเอง <input type="checkbox"/> เช่า
- ประเภทเอกสารสิทธิ์	โฉนด/น.ส.ก.	โฉนด/น.ส.ก.	โฉนด/น.ส.ก.	โฉนด/น.ส.ก.		
- เลขที่เอกสารสิทธิ์	.....	.....	.....	.....		
- ระยะเวลา						
- พื้นที่ตามเอกสารสิทธิ์	0 ไร่ 3 งาน 36 ตร.ว.	2 ไร่ 0 งาน 20 ตร.ว.	5 ไร่ 2 งาน 13 ตร.ว.	3 ไร่ 0 งาน 0 ตร.ว.	ไร่ งาน ตร.ว.	ไร่ งาน ตร.ว.
3.2 พื้นที่ไม่มีเอกสารสิทธิ์	ไร่ งาน ตร.ว.	ไร่ งาน ตร.ว.	ไร่ งาน ตร.ว.	ไร่ งาน ตร.ว.	ไร่ งาน ตร.ว.	ไร่ งาน ตร.ว.



บันทึก กษ.01

ข้อมูลการบันทึกข้อมูลเกษตรกร กษ.01

☰ ข้อมูลการขึ้นทะเบียน กษ.01 0

✎ บันทึกข้อมูลใหม่



เลือกแถบบันทึก  
ข้อมูลใหม่

🔍 ค้นหาข้อมูล

จำนวนเกษตรกร

0

ราย

เนื้อที่ที่ได้รับความเสียหาย

0-0

ไร่-งาน

เนื้อที่ขอรับความช่วยเหลือ

0-0

ไร่-งาน

เงินช่วยเหลือ

-

บาท

ไม่พบผลลัพธ์

## ข้อมูลการบันทึกข้อมูลเกษตรกร กษ.01

☰ ข้อมูลการขึ้นทะเบียน กษ.01 0

✎ บันทึกข้อมูลใหม่

### 1. กรอกเลขประจำตัวประชาชนเพื่อตรวจสอบสิทธิ

เลขประจำตัวประชาชน \*



กรอกหมายเลขบัตรประจำตัว  
ประชาชน

กดตรวจสอบ



🔍 ตรวจสอบ



ดึงข้อมูลจากทบท. ทุกพืช

### 2. ตรวจสอบความถูกต้องของข้อมูลจาก ฐานข้อมูลทะเบียนเกษตรกร

#### ข้อมูลเกษตรกร

เลขบัตรประจำตัว  
ประชาชน

1-1111-11111-11-9

ชื่อ-นามสกุล

นาย

ทดสอบ

ทดสอบนะจ๊ะ1

บ้านเลขที่

1

หมู่

จังหวัด

กรุงเทพมหานคร

อำเภอ

เขตหนองจอก

ตำบล

กระทุ่มราย

โทรศัพท์

029551642

โทรศัพท์มือถือ

0841122410

เลขบัญชีธนาคาร \*

เลขบัญชีธนาคาร

สาขา \*

สาขา

ประเภทบัญชี \*

เงินฝากออมทรัพย์ (Savings Deposit Account) ▼

#### ข้อมูลตัวแทนเกษตรกร

ผู้ยื่นแบบแทน

ไม่มี

กดลงทะเบียน



→ ลงทะเบียน กษ.01

ข้อมูลการบันทึกข้อมูลเกษตรกร กษ.01

☰ ข้อมูลการขึ้นทะเบียน กษ.01 1 ✎ บันทึกข้อมูลใหม่

บันทึกข้อมูลความช่วยเหลือ : KS01-05542-000001

👤 ข้อมูลเกษตรกร

📄 แปลงที่ขอรับความช่วยเหลือ 0

นาย ทดสอบ ทดสอบนะจ๊ะ1 (1-1111-11111-11-9)

ข้อมูลแปลงที่ขอรับความช่วยเหลือ

เพิ่มข้อมูลความ  
เสียหาย



+ เพิ่มข้อมูลความเสียหาย

กรุณาตรวจสอบรายการดังต่อไปนี้

- ไม่ได้กรอกข้อมูลแปลงขอรับความช่วยเหลือ
- ไม่มีข้อมูลเนื้อที่ที่ได้รับความเสียหาย

หมายเหตุ กรณีที่บันทึก เนื้อที่ช่วยเหลือ เกินกว่าที่กำหนด สามารถทำได้ แต่เกษตรกรจะไม่สามารถเข้าจัดชุดประชาคม จนกว่าจะมีการแก้ไข เนื้อที่ช่วยเหลือ ให้ถูกต้องตามเงื่อนไข

ไม่ใช่เงื่อนไขที่...

+ เพิ่มข้อมูลความเสียหาย

เงื่อนไขแปลงที่สามารถขอรับความช่วยเหลือ:

- ต้องอยู่ในพื้นที่เขตประกาศภัยพิบัติ
- ต้องมีวันปลูกพืชก่อนวันที่ประกาศภัย
- ต้องมีวันเก็บเกี่ยวหลังวันที่ประกาศภัย

ระบบจะทำการดึงข้อมูลแปลงทุกชนิดพืชในทบก.มาแสดง

#	นำเข้า	ปีการผลิต	เอกสารสิทธิ	ชนิด/พันธุ์	เนื้อที่ปลูก	วันที่ปลูก - วันที่คาดว่าจะเก็บเกี่ยว	หมู่	จังหวัด	อำเภอ	ตำบล
1		2564	ส.ป.ก. 5-03 1/8	กระชาย #140652968	40-0-0	4 ม.ค. 2564 --- 9 มี.ค. 2564	1	กรุงเทพมหานคร	เขตหนองจอก	คลองสิบ
2		2564	ส.ป.ก. 5-03 1/8	มันสำปะหลังโรงงาน #141410230	40-0-0	4 ม.ค. 2564 --- 9 มี.ค. 2564	1	กรุงเทพมหานคร	เขตหนองจอก	คลองสิบ
3		2564	ไม่มีเอกสารสิทธิ	มันสำปะหลังโรงงาน #141992758	10-0-0	1 ม.ค. 2564 --- 1 ต.ค. 2564	2	กรุงเทพมหานคร	เขตบางรัก	สุริยวงศ์
4		2563	น.ส.3ก 123451	ข้าวเจ้า กข1 #132301792	1-2-0	1 ก.ค. 2563 --- 27 พ.ย. 2563	1	กรุงเทพมหานคร	เขตหนองจอก	กระทุ่มราย
5		2563	ไม่มีเอกสารสิทธิ	ข้าวเจ้า กข1 #132328171	1-0-0	1 ก.ค. 2563 --- 8 ต.ค. 2563	1	กรุงเทพมหานคร	เขตหนองจอก	กระทุ่มราย
6		2563	ก.ส.น.3 111	ข้าวเจ้า กข1 #138028775	2-0-0	2 มิ.ย. 2563 --- 1 ก.ย. 2563	10	กระบี่	เขาพนม	สินม

บันทึกข้อมูล





ข้อมูลกิจกรรม

เนื้อที่ปลูก	40	ไร่	0	งาน
เนื้อที่ได้รับความเสียหาย *	40	ไร่	0	งาน
เนื้อที่ขอรับความช่วยเหลือ *	30	ไร่	0	งาน

หมายเหตุ : เนื้อที่ขอรับความช่วยเหลือ  
ต้องน้อยกว่าหรือเท่ากับ  
เนื้อที่ได้รับความเสียหาย

เนื้อที่ได้รับความเสียหาย ให้บันทึกเนื้อที่ตามจริง  
เนื้อที่ขอรับความช่วยเหลือทุกแปลงรวมกันไม่เกิน 30 ไร่

บันทึกข้อมูล  



ข้อมูลการบันทึกข้อมูลเกษตรกร กษ.01

☰

ข้อมูลการขึ้นทะเบียน กษ.01

1

✎

บันทึกข้อมูลใหม่

✕

บันทึกข้อมูลความช่วยเหลือ : KS01-05542-000001

👤

ข้อมูลเกษตรกร

📄

แปลงที่ขอรับความช่วยเหลือ

1

หมายเหตุ : ถ้าเกษตรกรมีมากกว่า 1  
แปลง เนื้อที่ขอรับความช่วยเหลือ  
ต้องมีเนื้อที่รวมกันไม่เกิน 30 ไร่

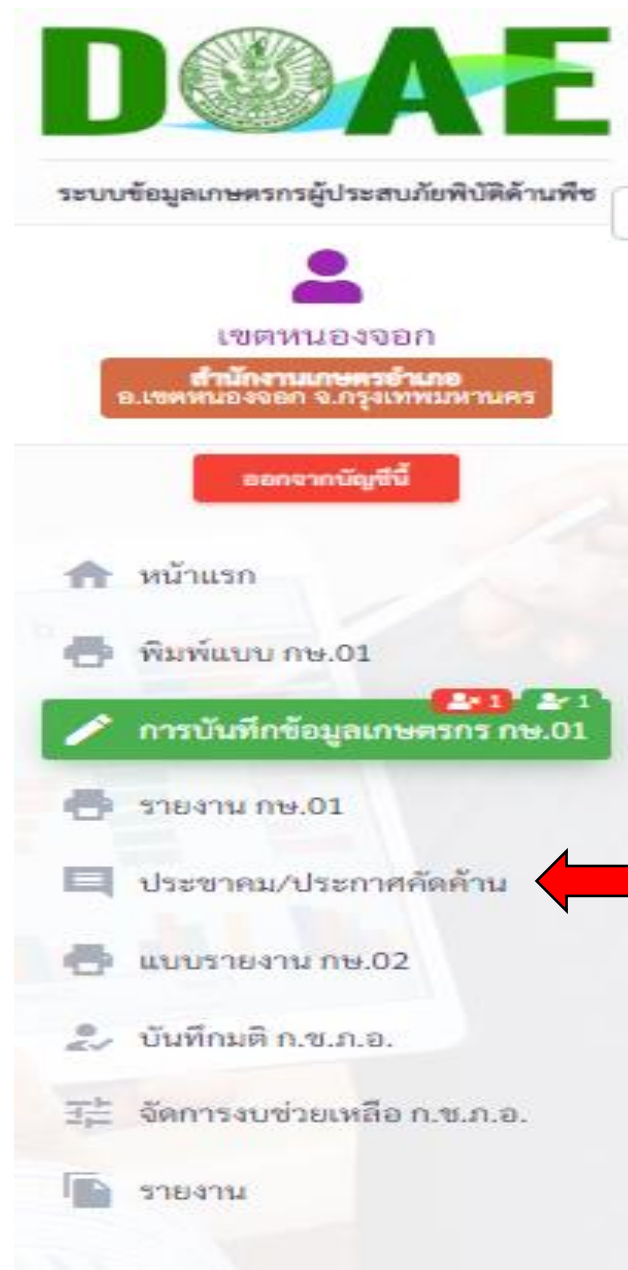
นาย ทดสอบ ทดสอบนะจ๊ะ1 (1-1111-11111-11-9)

ข้อมูลแปลงที่ขอรับความช่วยเหลือ

+ เพิ่มข้อมูลความเสียหาย

หมายเหตุ กรณีที่บันทึก เนื้อที่ช่วยเหลือ เกินกว่าที่กำหนด สามารถทำได้ แต่เกษตรกรจะไม่สามารถเข้าจัดชุดประชาคม จนกว่าจะมีการแก้ไข เนื้อที่ช่วยเหลือ ให้ถูกต้องตามเงื่อนไข

#	สถานะ	ที่ตั้งแปลง	แปลงที่ จาก ทบก.	เอกสารสิทธิ์	กิจกรรม	วันปลูก - วันเก็บเกี่ยว	เนื้อที่ ปลูก (ไร่-งาน-ตารางวา)	เนื้อที่ที่ได้รับ ความเสียหาย (ไร่-งาน)	เนื้อที่ขอรับ ความช่วยเหลือ (ไร่-งาน)	รวมจำนวนเงิน ช่วยเหลือ (บาท)	เทียบ ข้อมูล ทบก.	แก้ไข	ลบ
						รวม	40-0-0	40-0	30-0	50,700.00			
1		หมู่ 1 แขวงคลองสิบ เขตหนองจอก จ.กรุงเทพมหานคร #10455530	101	ส.ป.ก. 5-03 1/8	กระชาย #140652968 -- ไม่ได้วาดแปลง --	4 ม.ค. 2564 - 9 มี.ค. 2564	40-0-0	40-0	30-0	50,700.00	↻		



เลือกประชาคม/ประกาศคัดค้าน

ประกาศ/ประกาศคัดค้าน

บอกจำนวนแปลงที่รอจัดชุด

บอกจำนวนแปลงที่ไม่สามารถจัดชุดได้

บอกจำนวนแปลงที่ผ่านมติประชาคมแล้ว

รายงานประชาคม/ประกาศคัดค้าน

รายการรอจัดชุด 1

รายการที่ไม่สามารถจัดชุดได้ 0

รายการที่ยกเลิก 0

รายการที่ผ่านมติ 0

เลขที่ประชาคม

(แสดงทุกสถานะ)

🔍

สร้างชุดประชาคม

➡ +สร้างชุดประชาคม

ไม่พบผลลัพธ์

## ประกาศ/ประกาศคัดค้าน

รายงานประกาศ/ประกาศคัดค้าน

รายการรอจัดชุด 1

รายการที่ไม่สามารถจัดชุด 0

รายการที่ยกเลิก 0

รายการที่ผ่านมติ 0

วันที่ทำประชาคม/ประกาศคัดค้าน \*



09/06/2564

← วันที่ทำประชาคม

ตำบล \*

(เลือกตำบล)

← เลือกตำบล

หมู่

(ทุกหมู่)

กรณีที่ไม่กรอกหมู่ ระบบจะดึงข้อมูลทั้งตำบล

จำนวนแปลงในประชาคม

1

สถานที่ทำประชาคม/ประกาศคัดค้าน \*

ประชุม

← ใส่สถานที่ทำประชาคม

← ย้อนกลับ

บันทึกข้อมูล

บันทึกข้อมูล

📄 ประชาคม/ประกาศคัดค้าน

จัดทำประชาคม/ประกาศคัดค้าน

📄 ส่งออกผลประชาคมเป็นไฟล์ XLS

📄 ส่งออกผลประชาคมเป็นไฟล์ PDF

เลขที่ประชาคม	REF-100303-003
วันที่ทำประชาคม/ประกาศคัดค้าน	9 มิ.ย. 2564
สถานที่ทำประชาคม/ประกาศคัดค้าน	ประชุม
สถานะ	รอการตรวจสอบ

จังหวัด	กรุงเทพมหานคร
อำเภอ	เขตหนองจอก
ตำบล	คลองสิบ
หมู่	-

☰ พิจารณาผล

ค้นหา...

(ทุกจังหวัด) ▼

(ทุกอำเภอ) ▼

(ทุกตำบล) ▼

หมู่

🔍 ค้นหาข้อมูล

#	ชื่อ-นามสกุล เลขประจำตัวประชาชน	หมู่	ที่ตั้งแปลง	กลุ่มพืช	กิจกรรม ทางการเกษตร	เนื้อที่ ปลูก (ไร่-งาน-ตารางวา)	เนื้อที่ ได้รับความเสียหาย (ไร่-งาน)	เนื้อที่ ขอรับความช่วยเหลือ (ไร่-งาน)	รวมจำนวนเงิน ช่วยเหลือ (บาท)	ผ่าน เลือกทั้งหมด	ยกเลิก เลือกทั้งหมด	หมายเหตุ	แก้ไข
					รวม	40-0-0	40-0	30-0	50,700.00	0	0		
1	นาย ทดสอบ ทดสอบนะจ๊ะ1 1-11111-11111-11-9	1	แขวงคลองสิบ เขตหนองจอก	พืชผัก	กระชาย	40-0-0	40-0	30-0	50,700.00	✓	✗	-	✎

แสดง 1-1 จาก 1 แปลง

← ย้อนกลับไปหน้าข้อมูลชุดประชาคม

คลิกเพื่อพิมพ์แบบฟอร์มติดประกาศ

🖨️ พิมพ์แบบเพื่อติดประกาศ

✗ ยกเลิกชุดประชาคม

📁 บันทึกและอนุมัติชุดประชาคม

แบบฟอร์มติดประกาศจัดชุดประชาคม

ชุดประชาคม เลขที่ 100303-003  
ทดสอบระบบ อัครักย์101 ประเภท อัครักย์  
ต.คลองสิบ อ.เขตหนองจอก จ.กรุงเทพมหานคร

พิมพ์เมื่อวันที่ วันที่ 9 มิถุนายน พ.ศ. 2564 เวลา 16:21น.

#	ชื่อ-นามสกุล เลขประจำตัวประชาชน	แปลงที่	ประเภทเอกสารสิทธิ์ เลขที่	หมู่	ที่ตั้งแปลง	กิจกรรม	เนื้อที่ ปลูก	เนื้อที่ ที่ได้รับความเสียหาย (ไร่-งาน)	เนื้อที่ ขอรับความช่วยเหลือ (ไร่-งาน)	รวมจำนวนเงิน ช่วยเหลือ (บาท)	ลายเซ็น
						รวม	40-0-0	40-0	30-0	50,700.00	
1	นาย ทดสอบ ทดสอบนะจะ1 1-11111-11111-11-9	1	ส.ป.ก. 5-03 1/8	1	แขวงคลองสิบ เขตหนองจอก	กระชาย	40-0-0	40-0	30-0	50,700.00	

ทั้งหมด 1 แปลง

ประกาศ/ประกาศคัดค้าน

รายงานประกาศ/ประกาศคัดค้าน    รายการรอจัดชุด 0    รายการที่ไม่สามารถจัดชุด 0    รายการที่ยกเลิก 0    รายการที่ผ่านมติ 0

เลขที่ประกาศ

(แสดงทุกสถานะ)

หลังจากติดประกาศแล้ว กลับมาบันทึกผลอีกครั้ง

+ สร้างชุดประกาศ

#	เลขที่ประกาศ	วันที่ทำประกาศ/ประกาศคัดค้านไป	จังหวัด	อำเภอ	ที่ตั้งแปลง	สถานที่ทำประกาศ/ประกาศคัดค้าน	จำนวนแปลง	สถานะ	ตรวจสอบ	แก้ไข	ลบ	ยกเลิก
1	REF-100303-003	9 มิ.ย. 2564	กรุงเทพมหานคร	เขตหนองจอก	แขวงคลองสิบ	ประชุม	1	รอการตรวจสอบ				

แสดง 1 ถึง 1 จาก 1 รายการ

ค้นหา...

(ทุกจังหวัด)

(ทุกอำเภอ)

(ทุกตำบล)

หมู่

ค้นหาข้อมูล

#	ชื่อ-นามสกุล เลขประจำตัวประชาชน	หมู่	ที่ตั้งแปลง	กลุ่มพืช	กิจกรรม ทางการเกษตร	เนื้อที่ ปลูก (ไร่-งาน-ตารางวา)	เนื้อที่ ได้รับความเสียหาย (ไร่-งาน)	เนื้อที่ ขอรับความช่วยเหลือ (ไร่-งาน)	รวมจำนวนเงิน ช่วยเหลือ (บาท)	ผ่าน เลือกทั้งหมด	ยกเลิก เลือกทั้งหมด	หมายเหตุ	แก้ไข
					รวม	40-0-0	40-0	30-0	50,700.00	0	0		
1	นาย ทดสอบ ทดสอบนะจ๊ะ1 1-11111-11111-11-9	1	แขวงคลองสิบ เขตหนองจอก	พืชผัก	กระชาย	40-0-0	40-0	30-0	50,700.00			-	

แสดง 1-1 จาก 1 แปลง

← ย้อนกลับไปหน้าข้อมูลชุดประกาศ

พิมพ์แบบเพื่อติดประกาศ

ยกเลิกชุดประกาศ

บันทึกและอนุมัติชุดประกาศ



ระบบข้อมูลเกษตรกรผู้ประสบภัยพิบัติด้านพืช

เซตหนองจอก  
สำนักงานเกษตรอำเภอ  
อ.เซตหนองจอก จ.กรุงเทพมหานคร

ออกจากบัญชี

หน้าแรก

พิมพ์แบบ กษ.01

การบันทึกข้อมูลเกษตรกร กษ.01

รายงาน กษ.01

ประกาศ/ประกาศคัดค้าน

แบบรายงาน กษ.02

บันทึกมติ ก.ช.ภ.อ.

จัดการช่วยเหลือ ก.ช.ภ.อ.

รายงาน

แบบรายงาน กษ.02

ระดับ \* กษ.02 ระดับอำเภอ

สถานะ เบื้องต้น

ประเภท \* เพื่อการช่วยเหลือ

ครั้งที่ประกาศภัย (แสดงทุกช่วงประกาศภัย)

จำนวนช่องลายเซ็นต์ \* 9

ระยะห่างตารางกับส่วนลายเซ็นต์ (ชม.) 0.5

สามารถเลือกเปลี่ยนฟังก์ชันต่างๆ  
ของรายงานได้

สามารถเลือก Export  
เป็นไฟล์รูปแบบต่างๆ ได้

← ย้อนกลับ

Q แสดงข้อมูล

ส่งออกรายงานเป็นไฟล์ XLS

ส่งออกรายงานเป็นไฟล์ PDF

ส่งออกรายงานเป็นไฟล์ CSV

กษ.02 ระดับอำเภอ

แบบประมวล รวบรวมความเสียหายด้านการช่วยเหลือเกษตรกรผู้ประสบภัย อัครกิจ (เพื่อการช่วยเหลือ)

ช่วงเวลาที่เกิดภัยตั้งแต่วันที่ 15 กุมภาพันธ์ 2564 ถึง ยังไม่สิ้นสุด

เซตหนองจอก จ.กรุงเทพมหานคร

พิมพ์เมื่อวันที่ วันที่ 9 มิถุนายน พ.ศ. 2564


ลำดับที่	ตำบล	ความเสียหาย								วงเงินช่วยเหลือ (บาท)
		ข้าว		พืชไร่		พืชสวนและอื่นๆ		รวมทุกพืช		
		ไร่	ราย	ไร่	ราย	ไร่	ราย	ไร่	ราย	
1	คลองสิบ	0.00	0	0.00	0	30.00	1	30.00	1	50,700.00
	รวม	0.00	0	0.00	0	30.00	1	30.00	1	50,700.00
	รวมเกษตรกรไม่เข้า	0.00	0	0.00	0	30.00	1	30.00	1	50,700.00

เลือกแบบรายงาน กษ.02










แสดงรายงานข้อมูลของเกษตรกรที่ผ่านการประกาศ/ประกาศคัดค้าน




ระบบข้อมูลเกษตรกรผู้ประสบภัยพิบัติด้านพืช


 **เขตหนองจอก**  
**สำนักงานเกษตรอำเภอ**  
อ.เขตหนองจอก จ.กรุงเทพมหานคร

**ออกจากบัญชี**

-  หน้าแรก
-  พิมพ์แบบ กษ.01
-  การบันทึกข้อมูลเกษตรกร กษ.01 1
-  รายงาน กษ.01
-  ประชาคม/ประกาศคัดค้าน
-  แบบรายงาน กษ.02
-  **บันทึกมติ ก.ช.ภ.อ.** 1
-  จัดการรับช่วยเหลือ ก.ช.ภ.อ.
-  รายงาน


## บันทึกมติ ก.ช.ภ.อ. /ประกาศคัดค้าน

 รายงาน ก.ช.ภ.อ./ประกาศคัดค้าน

 รายการรอจัดชุด 1

 รายการที่ไม่สามารถจัดชุด 0

 รายการที่ยกเลิก 0

 รายการที่ผ่านมติ 0

เลขที่รายงาน

(แสดงทุกสถานะ)



สร้างชุด  
รายงาน



+ สร้างชุดรายงาน

ไม่พบผลลัพธ์

← เลือกบันทึกมติ ก.ช.ภ.อ.

## บันทึกมติ ก.ช.ภ.อ. /ประกาศคัดค้าน

รายงาน ก.ช.ภ.อ./ประกาศคัดค้าน

รายการรอจัดชุด 1

รายการที่ไม่สามารถจัดชุด 0

รายการที่ยกเลิก 0

รายการที่ผ่านมติ 0

วันที่ประชุม ก.ช.ภ.อ. \*



10/06/2564

ครั้งที่ประชุม \*

1



ครั้งที่ประชุม

ตำบล

คลองสีบ



จำนวนแปลงใน ก.ช.ภ.อ.

1



ระบบใส่ให้อัตโนมัติ

สถานที่ประชุม ก.ช.ภ.อ. \*

ทดสอบระบบ



สถานที่ประชุม

← ย้อนกลับ

บันทึกข้อมูล



บันทึกข้อมูล

บันทึกมติ ก.ช.ภ.อ. /ประกาศคัดค้าน

จัดทำรายงาน ก.ช.ภ.อ./ประกาศคัดค้าน

ส่งออกผลการบันทึกมติ ก.ช.ภ.อ. เป็นไฟล์ XLS

ส่งออกผลการบันทึกมติ ก.ช.ภ.อ. เป็นไฟล์ PDF

เลขที่รายงาน	CA-1003-003
ครั้งที่ประชุม	1
วันที่ประชุม ก.ช.ภ.อ.	10 มิ.ย. 2564

จังหวัด	กรุงเทพมหานคร
อำเภอ	เขตหนองจอก
สถานที่ประชุม ก.ช.ภ.อ.	ทดสอบระบบ

ค้นหา...

(ทุกจังหวัด) ▾

(ทุกอำเภอ) ▾

(ทุกตำบล) ▾

หมู่

(ทุกสถานะ) ▾

ค้นหาข้อมูล

เลือกสถานะ ผ่าน หรือ ยกเลิก

#	ชื่อ-นามสกุล เลขประจำตัวประชาชน	หมู่	ที่ตั้งแปลง	กลุ่มพืช	กิจกรรม ทางการเกษตร	เนื้อที่ ปลูก (ไร่-งาน-ตารางวา)	เนื้อที่ ที่ได้รับความเสียหาย (ไร่-งาน)	เนื้อที่ ขอรับความช่วยเหลือ (ไร่-งาน)	รวมจำนวนเงิน ช่วยเหลือ (บาท)	ผ่าน เลือกทั้งหมด	ยกเลิก เลือกทั้งหมด	หมายเหตุ	แก้ไข
					รวม	40-0-0	40-0	30-0	50,700.00	1	0		
1	นาย ทดสอบ ทดสอบนะจ๊ะ1 1-1111-11111-11-9	1	แขวงคลองสีบ เขตหนองจอก	พืชผัก	กระชาย	40-0-0	40-0	30-0	50,700.00	✓	✗	-	✎

แสดง 1-1 จาก 1 แปลง

บันทึก  
มติก.ช.ภ.อ.

บันทึกมติ ก.ช.ภ.อ. /ประกาศคัดค้าน

รายงาน ก.ช.ภ.อ./ประกาศคัดค้าน    รายการรอจัดชุด 0    รายการที่ไม่สามารถจัดชุด 0    รายการที่ยกเลิก 0    รายการที่ผ่านมติ 1

เลขที่รายงาน		(แสดงทุกสถานะ) ▼	🔍		+ สร้างชุดรายงาน						
#	เลขที่รายงาน	วันที่ประชุม ก.ช.ภ.อ.↓	จังหวัด	อำเภอ	ที่ตั้งแปลง	สถานที่ประชุม ก.ช.ภ.อ.	จำนวนแปลง	สถานะ	ตรวจสอบ	แก้ไข	ลบ
1	CA-1003-003	10 มิ.ย. 2564	กรุงเทพมหานคร	เขตหนองจอก	เขตหนองจอก	ทดสอบระบบ	1	ยืนยันชุดรายงาน	👁		

แสดง 1 ถึง 1 จาก 1 รายการ

เสร็จสิ้นขั้นตอนการบันทึกมติ ก.ช.ภ.อ.



ทดสอบระบบ อัคคีภัย101

วันที่เริ่มเกิดภัยพิบัติ  
15 ก.พ. 2564

วันที่สิ้นสุดภัยพิบัติ  
ยังไม่ระบุ



ระบบข้อมูลเกษตรกรผู้ประสบภัยพิบัติด้านพืช



เขตหนองจอก

สำนักงานเกษตรอำเภอ  
อ.เขตหนองจอก จ.กรุงเทพมหานคร

ออกจากบัญชี

- หน้าแรก
- พิมพ์แบบ กษ.01
- การบันทึกข้อมูลเกษตรกร กษ.01
- รายงาน กษ.01
- ประชาคม/ประกาศคัดค้าน
- แบบรายงาน กษ.02
- บันทึกมติ ก.ช.ภ.อ.
- จัดการงบช่วยเหลือ ก.ช.ภ.อ.
- รายงาน

จัดการงบช่วยเหลือ

รายงาน ก.ช.ภ.อ.

#	สถานะ	เลขที่รายงาน	วันที่ประชุม ก.ช.ภ.อ.ไว้	จังหวัด	ที่ตั้งแปลง	สถานที่ประชุม ก.ช.ภ.อ.	งบท้องถิ่น	เงินอุดหนุน (อำเภอ)	รอจัดสรรโดย จังหวัด	รวมเงินช่วยเหลือ	จัดสรรงบฯ
1	ยังไม่ได้จัด งบ	CA-1003-003	10 มิ.ย. 2564	กรุงเทพมหานคร	เขต หนองจอก	ทดสอบระบบ	-	-	-	50,700.00	
รวม							-	-	-	50,700.00	

แสดง 1 ถึง 1 จาก 1 รายการ



คลิกที่นี่  
เพื่อจัดสรรงบ

เลือกจัดสรรงบช่วยเหลือ  
ก.ช.ภ.อ.



จัดการบช่วยเหลือ

เลขที่รายงาน	CA-1003-003
ครั้งที่ประชุม	1
วันที่ประชุม ก.ช.ภ.อ.	10 มิ.ย. 2564
จังหวัด	กรุงเทพมหานคร
อำเภอ	เขตหนองจอก
สถานที่ประชุม ก.ช.ภ.อ.	ทดสอบระบบ

พื้นที่	ประเภทบช่วยเหลือ			งบช่วยเหลือ (รวม)
	งบท้องถิ่น	เงินอุดหนุนราชการ (อำเภอ)	งบจัดสรรงบโดย จังหวัด	
จ.กรุงเทพมหานคร	(ทุกอำเภอ)	(ทุกอำเภอ)	(ทุกอำเภอ)	
อ.เขตหนองจอก	(ทุกตำบล)	(ทุกตำบล)	(ทุกตำบล)	
ต.คลองสิบ	(ทุกหมู่)	(ทุกหมู่)	(ทุกหมู่)	
หมู่ 1	<input type="radio"/>	<input type="radio"/>	<input checked="" type="radio"/>	50,700.00
รวม	-	-	-	

← ย้อนกลับ

บันทึกข้อมูล ➡

บันทึกข้อมูล



กรุงเทพมหานคร

สำนักงานเกษตรจังหวัด  
จ.กรุงเทพมหานคร

ออกจากบัญชีนี้

- หน้าแรก
- พิมพ์แบบ กษ.01
- การบันทึกข้อมูลเกษตรกร กษ.01
- รายงาน กษ.01
- ประชุม/ประกาศคัดค้าน
- แบบรายงาน กษ.02
- บันทึกมติ ก.ช.ภ.อ.
- จัดการงบช่วยเหลือ ก.ช.ภ.อ.
- บันทึกมติ ก.ช.ภ.จ.
- จัดการงบช่วยเหลือ ก.ช.ภ.จ.

รายงาน

## รายงาน

1. รายงาน กษ.02 (ก่อนประชาคม)
2. รายงาน กษ.02 (เบื้องต้น)
3. รายงาน กษ.02 (ผ่านมติ ก.ช.ภ.อ. ตามพื้นที่เสียหาย ไม่เกิน 30 ไร่)
4. รายงาน กษ.02 (ผ่านมติ ก.ช.ภ.อ. ตามพื้นที่เสียหายจริง)
5. รายงาน กษ.02 (ส่งประกันภัย)
6. รายงาน กษ.03 (ระดับจังหวัด)
7. รายงาน กษ.04 (รายบุคคล รวมแปลง)
8. รายงาน กษ.04 (รายบุคคล แยกแปลง)
9. รายงานเลขบัญชีเงินฝากและจำนวนเงินช่วยเหลือ
10. รายงานความเสียหายและการช่วยเหลือ
11. รายงานชื่อเกษตรกรที่ไม่ได้บันทึกแปลงหรือความเสียหายเป็นศูนย์
12. รายงานชื่อเกษตรกรที่มีแปลงเสียหายข้ามเขต
13. รายงานชื่อเกษตรกรที่มีแปลงเสียหายมากกว่า 1 หมู่/ตำบล/อำเภอ
14. รายงานชื่อเกษตรกรที่แจ้งความเสียหายตามขนาดพื้นที่
15. รายงานตรวจสอบการโอนเงินช่วยเหลือเปรียบเทียบระหว่าง กษ02 กับ ธกส. (ข้อมูลการโอนเงินตรงกันกับข้อมูล กษ.02)
16. รายงานตรวจสอบการโอนเงินช่วยเหลือเปรียบเทียบระหว่าง กษ02 กับ ธกส. (ข้อมูลการโอนเงินไม่ตรงกันกับข้อมูล กษ.02)
17. จัดทำรายงานสรุปผลการช่วยเหลือ
18. รายงานข้อมูลภูมิสารสนเทศ
19. รายงานสรุปรวมข้อมูลภัยพิบัติ
20. รายงาน คชภ.2/1 (ระดับอำเภอ)
21. รายงาน คชภ.2/2 (ระดับตำบล)
22. รายงานสรุปความเสียหายสำหรับบท้องถื่น (อบต.)
23. รายงานแสดงข้อมูลรายแปลงพร้อมพิกัด

เลือกรายงาน กษ.๐๓

เลือกรายงาน

แบบรายงาน กษ.03

ระดับ \*

กษ.03 ระดับจังหวัด

รูปแบบรายงาน

เบื้องต้น (ผ่านมติ ก.ช.ภ.อ และรอจัดบโดยจังหวัด)

เลือกเฉพาะอำเภอ

หากไม่เลือก จะเป็นการแสดงข้อมูลจากทุกอำเภอ

ประเภท \*

เพื่อการช่วยเหลือ

จำนวนช่องลายเซ็นต์ \*

15

เลือกอำเภอ

เพื่อนำเข้าการประชุม มติ ก.ช.ภ.จ.

กดแสดง  
ข้อมูล

แสดงข้อมูล

ส่งออกรายงานเป็นไฟล์ XLS

ส่งออกรายงานเป็นไฟล์ PDF

ส่งออกรายงานเป็นไฟล์ CSV

แบบประมวล รวบรวมความเสียหายด้านพืชและการช่วยเหลือเกษตรกรผู้ประสบภัย อัคคีภัย (เพื่อการช่วยเหลือ)

ช่วงเวลาที่เกิดภัยตั้งแต่วันที่ 15 กุมภาพันธ์ 2564 ถึง ยังไม่สิ้นสุด

จ.กรุงเทพมหานคร

แบบ กษ ๐๓

พิมพ์เมื่อวันที่ วันที่ 11 มิถุนายน พ.ศ. 2564

ลำดับที่	อำเภอ	ความเสียหาย								วงเงินช่วยเหลือ (บาท)
		ข้าว		พืชไร่		พืชสวนและอื่นๆ		รวมทุกพืช		
		ไร่	ราย	ไร่	ราย	ไร่	ราย	ไร่	ราย	
1	เขตหนองจอก	0.00	0	0.00	0	30.00	1	30.00	1	50,700.00
	รวม	0.00	0	0.00	0	30.00	1	30.00	1	50,700.00
	รวมเกษตรกรไม่ซ้ำ	0.00	0	0.00	0	30.00	1	30.00	1	50,700.00





กรุงเทพมหานคร

สำนักงานเกษตรจังหวัด  
จ.กรุงเทพมหานคร

ออกจากบัญชีนี้



หน้าแรก



พิมพ์แบบ กษ.01



การบันทึกข้อมูลเกษตรกร กษ.01

1



รายงาน กษ.01



ประชาคม/ประกาศคัดค้าน



แบบรายงาน กษ.02



บันทึกมติ ก.ช.ภ.อ.



จัดการช่วยเหลือ ก.ช.ภ.อ.



บันทึกมติ ก.ช.ภ.จ.

1



จัดการช่วยเหลือ ก.ช.ภ.จ.



บันทึกมติ ก.ช.ภ.จ. /ประกาศคัดค้าน



รายงาน ก.ช.ภ.จ./ประกาศคัดค้าน



รายการรอจัดชุด 1



รายการที่ไม่สามารถจัดชุด 0



รายการที่ยกเลิก 0



รายการที่ผ่านมติ 0

เลขที่รายงาน

(แสดงทุกสถานะ)



สร้างชุดรายงาน



+สร้างชุดรายงาน

ไม่พบผลลัพธ์



เลือกบันทึก มติ ก.ช.ภ.จ.

## บันทึกมติ ก.ช.ภ.จ. /ประกาศคัดค้าน

รายงาน ก.ช.ภ.จ./ประกาศคัดค้าน

รายการรอจัดชุด 1

รายการที่ไม่สามารถจัดชุด 0

รายการที่ยกเลิก 0

รายการที่ผ่านมติ 0

วันที่ประชุม ก.ช.ภ.จ. \*



11/06/2564

ครั้งที่ประชุม \*

1



ใส่ครั้งที่ประชุม

อำเภอ

เขตนองจอก



เลือกอำเภอ

จำนวนแปลงใน ก.ช.ภ.จ.

1

สถานที่ประชุม ก.ช.ภ.จ. \*

ทดสอบระบบ



ใส่สถานที่ประชุม

← ย้อนกลับ

บันทึก  
ข้อมูล



บันทึกข้อมูล

บันทึกมติ ก.ช.ภ.จ. /ประกาศคัดค้าน

จัดทำรายงาน ก.ช.ภ.จ./ประกาศคัดค้าน

ส่งออกผลการบันทึกมติ ก.ช.ภ.จ. เป็นไฟล์ XLS

ส่งออกผลการบันทึกมติ ก.ช.ภ.จ. เป็นไฟล์ PDF

เลขที่รายงาน	CP-10-008
วันที่ประชุม ก.ช.ภ.จ.	11 มิ.ย. 2564
จังหวัด	กรุงเทพมหานคร
สถานที่ประชุม ก.ช.ภ.จ.	ทดสอบระบบ

ค้นหา...

(ทุกจังหวัด) ▾

(ทุกอำเภอ) ▾

(ทุกตำบล) ▾

หมู่

ค้นหาข้อมูล

เลือกสถานะ ผ่าน หรือ ยกเลิก

#	ชื่อ-นามสกุล เลขประจำตัวประชาชน	หมู่	ที่ตั้งแปลง	กลุ่มพืช	กิจกรรม ทางการเกษตร	เนื้อที่ ปลูก (ไร่-งาน-ตารางวา)	เนื้อที่ ที่ได้รับความเสียหาย (ไร่-งาน)	เนื้อที่ ขอรับความช่วยเหลือ (ไร่-งาน)	รวมจำนวนเงิน ช่วยเหลือ (บาท)	ผ่าน	ยกเลิก	หมายเหตุ	แก้ไข
										เลือกทั้งหมด	เลือกทั้งหมด		
					รวม	40-0-0	40-0	30-0	50,700.00	1	0		
1	นาย ทดสอบ ทดสอบนะจ๊ะ 1-1111-11111-11-9	1	แขวงคลองสิบ เขตหนองจอก	พืชผัก	กระชาย	40-0-0	40-0	30-0	50,700.00	✓	✕	-	

แสดง 1-1 จาก 1 แปลง

บันทึกมติ ก.ช.ภ.จ. /ประกาศคัดค้าน

รายงาน ก.ช.ภ.จ./ประกาศคัดค้าน    รายการรอจัดชุด 0    รายการที่ไม่สามารถจัดชุด 0    รายการที่ยกเลิก 0    รายการที่ผ่านมติ 1

เลขที่รายงาน		(แสดงทุกสถานะ) ▼	🔍		+ สร้างชุดรายงาน					
#	เลขที่รายงาน	วันที่ประชุม ก.ช.ภ.จ.↓	จังหวัด	ที่ตั้งแปลง	สถานที่ประชุม ก.ช.ภ.จ.	จำนวนแปลง	สถานะ	ตรวจสอบ	แก้ไข	ลบ
1	CP-10-008	11 มิ.ย. 2564	กรุงเทพมหานคร	จ.กรุงเทพมหานคร	ทดสอบระบบ	1	ยืนยันชุดรายงาน	👁		

แสดง 1 ถึง 1 จาก 1 รายการ

เสร็จสิ้นขั้นตอนการบันทึกมติ ก.ช.ภ.จ.

กรุงเทพมหานคร

สำนักงานเกษตรจังหวัด จ.กรุงเทพมหานคร

ออกจากบัญชีนี้

หน้าแรก

พิมพ์แบบ กษ.01

การบันทึกข้อมูลเกษตรกร กษ.01

รายงาน กษ.01

ประชาคม/ประกาศคัดค้าน

แบบรายงาน กษ.02

บันทึกมติ ก.ช.ภ.อ.

จัดการงบช่วยเหลือ ก.ช.ภ.อ.

บันทึกมติ ก.ช.ภ.จ.

จัดการงบช่วยเหลือ ก.ช.ภ.จ.

รายงาน

จัดการงบช่วยเหลือ ก.ช.ภ.จ.

รายงาน ก.ช.ภ.จ.

#	สถานะ	เลขที่รายงาน	วันที่ประชุม ก.ช.ภ.จ.1	ที่ตั้งแปลง	สถานที่ประชุม ก.ช.ภ.จ.	เงินโครงการ (จังหวัด)	เงินโครงการ (ปลัดกระทรวงฯ)	รวมเงินช่วยเหลือ	จัดสรรงบฯ
1	⚠️ ยังไม่ได้จัดงบ	CP-10-008	11 มิ.ย. 2564	จ.กรุงเทพมหานคร	ทดสอบระบบ	-	-	50,700.00	☰
รวม						-	-	50,700.00	

แสดง 1 ถึง 1 จาก 1 รายการ

คลิกที่นี่ เพื่อจัดสรรงบ

เลือกบันทึก มติ ก.ช.ภ.จ.

จัดการงบช่วยเหลือ ก.ช.ภ.จ.

เลขที่รายงาน	CP-10-008
ครั้งที่ประชุม	1
วันที่ประชุม ก.ช.ภ.จ.	11 มิ.ย. 2564
จังหวัด	กรุงเทพมหานคร
สถานที่ประชุม ก.ช.ภ.จ.	ทดสอบระบบ

พื้นที่	ประเภทงบช่วยเหลือ		งบช่วยเหลือ (รวม)
	เงินอุดหนุนรายการ (จังหวัด)	เงินอุดหนุนรายการ (ปลัดกระทรวงฯ)	
จ.กรุงเทพมหานคร			
อ.เขตหนองจอก			
ต.คลองสิบ			
หมู่ 1	<input checked="" type="radio"/>	<input type="radio"/>	50,700.00
รวม	-	-	

← ย้อนกลับ

บันทึกข้อมูล



บันทึกข้อมูล

### iii รายงาน

1. รายงาน กษ.02 (ก่อนประชาคม)
2. รายงาน กษ.02 (เบื้องต้น)
3. รายงาน กษ.02 (ผ่านมติ ก.ช.ภ.อ. ตามพื้นที่เสียหาย ไม่เกิน 30 ไร่)
4. รายงาน กษ.02 (ผ่านมติ ก.ช.ภ.อ. ตามพื้นที่เสียหายจริง)
5. รายงาน กษ.02 (ส่งประกันภัย)
6. รายงาน กษ.03 (ระดับจังหวัด)
7. รายงาน กษ.04 (รายบุคคล รวมแปลง)
8. รายงาน กษ.04 (รายบุคคล แยกแปลง)
9. รายงานเลขบัญชีเงินฝากและจำนวนเงินช่วยเหลือ
10. รายงานความเสียหายและการช่วยเหลือ
11. รายงานชื่อเกษตรกรที่ไม่ได้บันทึกแปลงหรือความเสียหายเป็นศูนย์
12. รายงานชื่อเกษตรกรที่มีแปลงเสียหายข้ามเขต
13. รายงานชื่อเกษตรกรที่มีแปลงเสียหายมากกว่า 1 หมู่/ตำบล/อำเภอ
14. รายงานชื่อเกษตรกรที่แจ้งความเสียหายตามขนาดพื้นที่
15. รายงานตรวจสอบการโอนเงินช่วยเหลือเปรียบเทียบระหว่าง กษ02 กับ ธกส. (ข้อมูลการโอนเงินตรงกันกับข้อมูล กษ.02)
16. รายงานตรวจสอบการโอนเงินช่วยเหลือเปรียบเทียบระหว่าง กษ02 กับ ธกส. (ข้อมูลการโอนเงินไม่ตรงกันกับข้อมูล กษ.02)
17. จัดทำรายงานสรุปผลการช่วยเหลือ
18. รายงานข้อมูลภูมิสารสนเทศ
19. รายงานสรุปรวมข้อมูลภัยพิบัติ
20. รายงาน คชภ.2/1 (ระดับอำเภอ)
21. รายงาน คชภ.2/2 (ระดับตำบล)
22. รายงานสรุปความเสียหายสำหรับบตอถิน (อบต.)
23. รายงานแสดงข้อมูลรายแปลงพร้อมพิกัด

ฟังชั้นเพิ่มเติม

กรณีต้องการแก้ไขวันที่เริ่มเกิดภัย



ข้อมูลการประกาศภัย ทดสอบระบบ อัคคีภัย101

- ข้อมูลการเปิดภัยพิบัติ
- ประกาศพื้นที่ประสบภัย
- กำหนดอัตราการช่วยเหลือ
- ตั้งค่าการบันทึกข้อมูล

+ เพิ่มพื้นที่ประกาศภัย

#	ชนิด	จังหวัด	เลขที่หนังสือ		วันที่				จำนวน			แก้ไข	ย้าย	รวม	ลบ
					เริ่มเกิดภัย	ประกาศภัย	สิ้นสุด	ปิดเขตภัย	อำเภอ	ตำบล	หมู่				
1		กรุงเทพมหานคร	11110		15 ก.พ. 2564				1	1	16				

แสดง 1 ถึง 1 จาก 1 รายการ

- แก้ไข ใช้กรณีต้องเพิ่ม/ลดพื้นที่จากประกาศเดิม
- ย้าย ใช้กรณีต้องย้ายพื้นที่จากประกาศเดิมไปสร้างเป็นประกาศใหม่
- รวม ใช้กรณีต้องรวมพื้นที่จาก 2 ประกาศ รวมเป็นประกาศเดียว
- ลบ ใช้กรณีต้องการลบประกาศ (ลบได้ก็ต่อเมื่อไม่มีแปลงใดๆ อยู่ในประชาคม/ก.ช.ภ.อ./ก.ช.ภ.จ.)

ข้อมูลประกาศดั้งเดิม	
เลขที่หนังสือ	11110
จังหวัด *	กรุงเทพมหานคร
วันที่เริ่มเกิดภัย *	15/02/2564
วันที่ประกาศภัย	
วันที่สิ้นสุด	
เลือกพื้นที่	<div> <div>&gt; เพิ่มรายการที่เลือก</div> <div> <p>กรุงเทพมหานคร : เขตหนองจอก : คลองสิบ : หมู่ 1</p> <p>กรุงเทพมหานคร : เขตหนองจอก : คลองสิบ : หมู่ 2</p> <p>กรุงเทพมหานคร : เขตหนองจอก : คลองสิบ : หมู่ 3</p> <p>กรุงเทพมหานคร : เขตหนองจอก : คลองสิบ : หมู่ 4</p> <p>กรุงเทพมหานคร : เขตหนองจอก : คลองสิบ : หมู่ 5</p> <p>กรุงเทพมหานคร : เขตหนองจอก : คลองสิบ : หมู่ 6</p> <p>กรุงเทพมหานคร : เขตหนองจอก : คลองสิบ : หมู่ 7</p> <p>กรุงเทพมหานคร : เขตหนองจอก : คลองสิบ : หมู่ 8</p> <p>กรุงเทพมหานคร : เขตหนองจอก : คลองสิบ : หมู่ 9</p> <p>กรุงเทพมหานคร : เขตหนองจอก : คลองสิบ : หมู่ 10</p> <p>กรุงเทพมหานคร : เขตหนองจอก : คลองสิบ : หมู่ 19</p> <p>กรุงเทพมหานคร : เขตหนองจอก : คลองสิบ : หมู่ 20</p> <p>กรุงเทพมหานคร : เขตหนองจอก : คลองสิบ : หมู่ 21</p> <p>กรุงเทพมหานคร : เขตหนองจอก : คลองสิบ : หมู่ 25</p> <p>กรุงเทพมหานคร : เขตหนองจอก : คลองสิบ : หมู่ 26</p> <p>กรุงเทพมหานคร : เขตหนองจอก : คลองสิบ : เทศบาล</p> </div> </div>

คลิกที่ปุ่มนี้เพื่อเลือกพื้นที่ ที่ต้องการไป  
ใส่ในประกาศใหม่

ข้อมูลประกาศใหม่	
เลขที่หนังสือ	11110
จังหวัด *	กรุงเทพมหานคร
วันที่เริ่มเกิดภัย *	26/02/2564
วันที่ประกาศภัย	
วันที่สิ้นสุด	
เลือกพื้นที่ *	<div> <div>&lt; ลบรายการที่เลือก</div> <div></div> </div>

เลือกวันที่ เริ่มเกิดภัยที่  
ต้องการเปลี่ยนแปลง

ตรวจสอบ

ความถูกต้องแล้ว  
บันทึก



✓ ตรวจสอบความถูกต้อง

← ย้อนกลับ

ฟังชั้นเพิ่มเติม กรณีต้องการรวมประกาศภัย

# ฟังก์ชันเพิ่มเติม กรณีต้องการรวมประกาศภัย

📌 ข้อมูลการประกาศภัย ทดสอบระบบ อัคคีภัย101

📌 ข้อมูลการเปิดภัยพิบัติ

🏠 ประกาศพื้นที่ประสบภัย

\$ กำหนดอัตราการช่วยเหลือ

\$ อัตราการช่วยเหลือ (งบท้องถิ่น)

⚙️ ตั้งค่าการบันทึกข้อมูล

+ เพิ่มพื้นที่ประกาศภัย

#	ชนิด	จังหวัด	เลขที่หนังสือ		วันที่				จำนวน			แก้ไข	ย้าย	รวม	ลบ
					เริ่มเกิดภัย	ประกาศภัย	สิ้นสุด	ปิดเขตภัย	อำเภอ	ตำบล	หมู่				
1	📢	กรุงเทพมหานคร	ทดสอบ ปุ่มรวม1		1 มี.ค. 2564				1	6	6	👍	✖	✖	🗑
2	📢	กรุงเทพมหานคร	ทดสอบ ปุ่มรวม2		1 มี.ค. 2564				1	3	15	👍	✖	✖	🗑
3	📢	กรุงเทพมหานคร	-		16 ก.พ. 2564				1	1	5	👍	✖	✖	
4	📢	กรุงเทพมหานคร	11110	📄	15 ก.พ. 2564				1	1	16	👍	✖	✖	

ตัวอย่างนี้ จะรวม รายการที่  
๑ + รายการที่ ๒

แสดง 1 ถึง 4 จาก 4 รายการ

- แก้ไข ใช้กรณีต้องเพิ่ม/ลดพื้นที่จากประกาศเดิม
- ย้าย ใช้กรณีต้องย้ายพื้นที่จากประกาศเดิมไปสร้างเป็นประกาศใหม่
- รวม ใช้กรณีต้องรวมพื้นที่จาก 2 ประกาศ รวมเป็นประกาศเดียว
- ลบ ใช้กรณีต้องการลบประกาศ (ลบได้ก็ต่อเมื่อไม่มีแปลงใดๆ อยู่ในประชาคม/ก.ช.บ.อ./ก.ช.บ.จ.)

กดปุ่มรวม อันใดอันหนึ่ง

# ฟังก์ชันเพิ่มเติม กรณีต้องการรวมประกาศภัย

## รวมรายการพื้นที่ที่ประกาศภัย

### ข้อมูลประกาศหลัก

เลขที่หนังสือ	ทดสอบ ปุ่มรวม2
จังหวัด *	กรุงเทพมหานคร
วันที่เริ่มเกิดภัย *	01/03/2564
วันที่ประกาศภัย	
วันที่สิ้นสุด	
เลือกพื้นที่	กรุงเทพมหานคร : เขตตลิ่งชัน : คลองชักพระ : หมู่ 10 กรุงเทพมหานคร : เขตตลิ่งชัน : ตลิ่งชัน : หมู่ 10 กรุงเทพมหานคร : เขตตลิ่งชัน : จิมพลี : หมู่ 10 กรุงเทพมหานคร : เขตตลิ่งชัน : บางพรหม : หมู่ 10 กรุงเทพมหานคร : เขตตลิ่งชัน : บางระมาด : หมู่ 10 กรุงเทพมหานคร : เขตตลิ่งชัน : บางเขินก้อง : หมู่ 10

← ย้อนกลับ

### ข้อมูลประกาศที่ต้องการรวม

เลขที่หนังสือ *	ทดสอบ ปุ่มรวม (1 มี.ค. 2564 - ยังไม่ได้กำหนด)
จังหวัด *	กรุงเทพมหานคร
วันที่เริ่มเกิดภัย *	01/03/2564
วันที่ประกาศภัย	
วันที่สิ้นสุด	
เลือกพื้นที่	กรุงเทพมหานคร : เขตลาดกระบัง : ลาดกระบัง : หมู่ 1 กรุงเทพมหานคร : เขตลาดกระบัง : ลาดกระบัง : หมู่ 2 กรุงเทพมหานคร : เขตลาดกระบัง : ลาดกระบัง : หมู่ 3 กรุงเทพมหานคร : เขตลาดกระบัง : ลาดกระบัง : หมู่ 4 กรุงเทพมหานคร : เขตลาดกระบัง : ลาดกระบัง : หมู่ 5 กรุงเทพมหานคร : เขตลาดกระบัง : คลองสองต้นนุ่น : หมู่ 1 กรุงเทพมหานคร : เขตลาดกระบัง : คลองสองต้นนุ่น : หมู่ 2 กรุงเทพมหานคร : เขตลาดกระบัง : คลองสองต้นนุ่น : หมู่ 3 กรุงเทพมหานคร : เขตลาดกระบัง : คลองสองต้นนุ่น : หมู่ 4 กรุงเทพมหานคร : เขตลาดกระบัง : คลองสองต้นนุ่น : หมู่ 5 กรุงเทพมหานคร : เขตลาดกระบัง : คลองสามประเวศ : หมู่ 1 กรุงเทพมหานคร : เขตลาดกระบัง : คลองสามประเวศ : หมู่ 2 กรุงเทพมหานคร : เขตลาดกระบัง : คลองสามประเวศ : หมู่ 3 กรุงเทพมหานคร : เขตลาดกระบัง : คลองสามประเวศ : หมู่ 4 กรุงเทพมหานคร : เขตลาดกระบัง : คลองสามประเวศ : หมู่ 5

เลือกประกาศ ที่ต้องการรวมภัย

กดตรวจสอบความถูกต้อง



✓ ตรวจสอบความถูกต้อง

# ฟังชั่นเพิ่มเติม กรณีต้องการรวมประกาศภัย

## รวมรายการพื้นที่ประกาศภัย

✔ ตรวจสอบแปลงเรียบร้อย กดปุ่ม "สร้างรายการประกาศภัย" เพื่อดำเนินการต่อ...

### ข้อมูลประกาศหลัก

เลขที่หนังสือ

ทดสอบ ปุ่มรวม2

จังหวัด \*

กรุงเทพมหานคร

วันที่เริ่มเกิดภัย \*

01/03/2564

วันที่ประกาศภัย

วันที่สิ้นสุด

เลือกพื้นที่

กรุงเทพมหานคร : เขตตลิ่งชัน : คลองชักพระ : หมู่ 10  
กรุงเทพมหานคร : เขตตลิ่งชัน : คลองชัก : หมู่ 10  
กรุงเทพมหานคร : เขตตลิ่งชัน : ดินพื้ : หมู่ 10  
กรุงเทพมหานคร : เขตตลิ่งชัน : บางพระ : หมู่ 10  
กรุงเทพมหานคร : เขตตลิ่งชัน : บางระมาด : หมู่ 10  
กรุงเทพมหานคร : เขตตลิ่งชัน : บางเขิน : หมู่ 10

### ← ข้อมูลประกาศที่ต้องการดึงมารวม

เลขที่หนังสือ \*

ทดสอบ ปุ่มรวม (1 มี.ค. 2564 - ยังไม่ได้กำหนด)

จังหวัด \*

กรุงเทพมหานคร

วันที่เริ่มเกิดภัย \*

01/03/2564

วันที่ประกาศภัย

วันที่สิ้นสุด

เลือกพื้นที่

กรุงเทพมหานคร : เขตลาดกระบัง : ลาดกระบัง : หมู่ 1  
กรุงเทพมหานคร : เขตลาดกระบัง : ลาดกระบัง : หมู่ 2  
กรุงเทพมหานคร : เขตลาดกระบัง : ลาดกระบัง : หมู่ 3  
กรุงเทพมหานคร : เขตลาดกระบัง : ลาดกระบัง : หมู่ 4  
กรุงเทพมหานคร : เขตลาดกระบัง : ลาดกระบัง : หมู่ 5  
กรุงเทพมหานคร : เขตลาดกระบัง : คลองสองต้นนุ่น : หมู่ 1  
กรุงเทพมหานคร : เขตลาดกระบัง : คลองสองต้นนุ่น : หมู่ 2  
กรุงเทพมหานคร : เขตลาดกระบัง : คลองสองต้นนุ่น : หมู่ 3  
กรุงเทพมหานคร : เขตลาดกระบัง : คลองสองต้นนุ่น : หมู่ 4  
กรุงเทพมหานคร : เขตลาดกระบัง : คลองสองต้นนุ่น : หมู่ 5  
กรุงเทพมหานคร : เขตลาดกระบัง : คลองสามประเวศ : หมู่ 1  
กรุงเทพมหานคร : เขตลาดกระบัง : คลองสามประเวศ : หมู่ 2  
กรุงเทพมหานคร : เขตลาดกระบัง : คลองสามประเวศ : หมู่ 3  
กรุงเทพมหานคร : เขตลาดกระบัง : คลองสามประเวศ : หมู่ 4  
กรุงเทพมหานคร : เขตลาดกระบัง : คลองสามประเวศ : หมู่ 5

กดสร้างรายการประกาศภัย

← ย้อนกลับ

✔ ตรวจสอบความถูกต้อง

สร้างรายการประกาศภัย

# ฟังก์ชันเพิ่มเติม กรณีต้องการรวมประกาศภัย

ข้อมูลการประกาศภัย ทดสอบระบบ อัปเดตภัย101

ข้อมูลการเปิดภัยพิบัติ

ประกาศพื้นที่ประสบภัย

กำหนดอัตราการช่วยเหลือ

อัตราการช่วยเหลือ (งบท้องถิ่น)

ตั้งค่าการบันทึกข้อมูล

หลังรวมประกาศแล้ว  
อำเภอ ตำบล หมู่ เพิ่มขึ้น

+ เพิ่มพื้นที่ประกาศภัย

#	ชนิด	จังหวัด	เลขที่หนังสือ		วันที่				จำนวน			แก้ไข	ย้าย	รวม	ลบ
					เริ่มเกิดภัย	ประกาศภัย	สิ้นสุด	ปิดเขตภัย	อำเภอ	ตำบล	หมู่				
1	น้ำ	กรุงเทพมหานคร	ทดสอบ ปุ่มรวม2		1 มี.ค. 2564				2	9	21				
2	น้ำ	กรุงเทพมหานคร	-		16 ก.พ. 2564				1	1	5				
3	น้ำ	กรุงเทพมหานคร	11110		15 ก.พ. 2564				1	1	16				

แสดง 1 ถึง 3 จาก 3 รายการ

- แก้ไข ใช้กรณีต้องเพิ่ม/ลดพื้นที่จากประกาศเดิม
- ย้าย ใช้กรณีต้องย้ายพื้นที่จากประกาศเดิมไปสร้างเป็นประกาศใหม่
- รวม ใช้กรณีต้องรวมพื้นที่จาก 2 ประกาศ รวมเป็นประกาศเดียว
- ลบ ใช้กรณีต้องการลบประกาศ (ลบได้ก็ต่อเมื่อไม่มีแปลงใดๆ อยู่ในประกาศม/ก.ช.บ.อ./ก.ช.บ.จ.)

กรณี เปิดงบท้องถิ่น(ไม่ประชุม ก.ช.ภ.อ.)



# กรณี เปิดงบท้องถิ่น(ไม่ประชุม ก.ช.ภ.อ.)

## ข้อมูลการประกาศภัย ทดสอบระบบ อัคคีภัย101

ข้อมูลการเปิดภัยพิบัติ

ประกาศพื้นที่ประสบภัย

\$ กำหนดอัตราการช่วยเหลือ

\$ อัตราการช่วยเหลือ (งบท้องถิ่น)

ตั้งค่าการบันทึกข้อมูล

หมายเหตุ : การเปิดภัยโดยเกษตรจังหวัดกรณีเร่งด่วน เปิดให้เฉพาะเหตุการณ์ที่ไม่มีในประกาศภัยพิบัติจากสำนักงานป้องกันและบรรเทาสาธารณภัย และมีหนังสือจากผู้ว่าราชการจังหวัดแล้วเท่านั้น

### ข้อมูลภัยพิบัติ

ประเภทภัยพิบัติ \*

อัคคีภัย

ชื่อภัยพิบัติ \*

ทดสอบระบบ อัคคีภัย101

เนื้อที่ขอรับความช่วยเหลือสูงสุด \*

30

ไร่/ราย

จังหวัดที่ประสบภัย \*

กรุงเทพมหานคร X

เปิดให้บันทึกข้อมูล \*

ON

เปิดให้จัดประชุม

ON

สำหรับกรณีเปิดภัยใหม่ ที่ API ของ ปภ. ไม่สามารถส่งข้อมูลได้

เปิดให้จัดงบท้องถิ่น

ON

สำหรับกรณีเปิดให้สามารถจัดงบท้องถิ่น (ไม่ประชุม ก.ช.ภ.อ.)

เปิดให้บันทึกภัยดินโคลนถล่ม

ปิด

เนื้อที่ขอรับความช่วยเหลือสูงสุด

5

ไร่/ราย

← ย้อนกลับ

บันทึกประกาศภัย



# กรณี เปิดงบท้องถิ่น(ไม่ประชุม ก.ช.ภ.อ.)

❗ ข้อมูลการประกาศภัย ทดสอบระบบ อัคคีภัย101

📄 ข้อมูลการเปิดภัยพิบัติ

📅 ประกาศพื้นที่ประสบภัย

💰 กำหนดอัตราการช่วยเหลือ

💰 อัตราการช่วยเหลือ (งบท้องถิ่น)

⚙️ ตั้งค่าการบันทึกข้อมูล

กำหนดอัตราการช่วยเหลือ  
ใหม่ สำหรับงบท้องถิ่น

## หมายเหตุ

- กรณีที่ไมต้องการกำหนดอัตราการให้ความช่วยเหลือ ให้ระบุเลข 0 ใน ชนิดพิชนั้นๆ

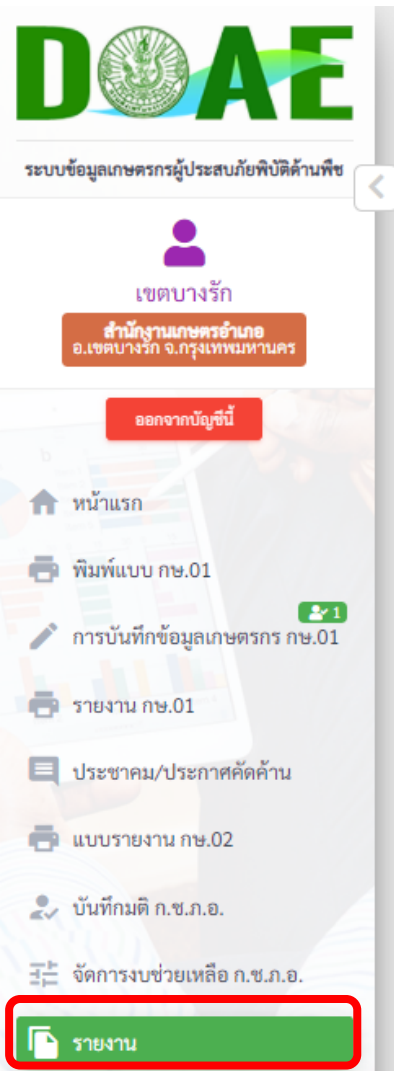
#	กลุ่ม	อัตราความช่วยเหลือ บาท/ไร่
1	พืชไร่	1,148
2	พืชผัก	1,690
3	ไม้ผล	1,690
4	ไม้ยืนต้น	1,690
5	ไม้ดอก	1,690
6	ไม้ประดับ	1,690
7	สมุนไพรและเครื่องเทศ (อายุสั้น)	1,690
8	สมุนไพรและเครื่องเทศ (อายุยาว)	1,690
9	ปศุสัตว์	
10	เพาะเลี้ยงสัตว์น้ำ	
11	แมลงเศรษฐกิจ	
12	ข้าว	1,113

แสดง 1 ถึง 12 จาก 12 รายการ

← ย้อนกลับ

บันทึกข้อมูล

# กรณี เบียดงบท้องถิ่น(ไม่ประชุม ก.ช.ภ.อ.)



## รายงาน

1. รายงาน กษ.02 (ก่อนประชุม)
2. รายงาน กษ.02 (เบื้องต้น)
3. รายงาน กษ.02 (ผ่านมติ ก.ช.ภ.อ. ตามพื้นที่เสียหาย ไม่เกิน 30 ไร่)
4. รายงาน กษ.02 (ผ่านมติ ก.ช.ภ.อ. ตามพื้นที่เสียหายจริง)
5. รายงาน กษ.02 (ส่งประกันภัย)
6. รายงาน กษ.03 (ระดับจังหวัด)
7. รายงาน กษ.04 (รายบุคคล รวมแปลง)
8. รายงาน กษ.04 (รายบุคคล แยกแปลง)
9. รายงานเลขบัญชีเงินฝากและจำนวนเงินช่วยเหลือ
10. รายงานความเสียหายและการช่วยเหลือ
11. รายงานชื่อเกษตรกรที่ไม่ได้บันทึกแปลงหรือความเสียหายเป็นศูนย์
12. รายงานชื่อเกษตรกรที่มีแปลงเสียหายข้ามเขต
13. รายงานชื่อเกษตรกรที่มีแปลงเสียหายมากกว่า 1 หมู่/ตำบล/อำเภอ
14. รายงานชื่อเกษตรกรที่แจ้งความเสียหายตามขนาดพื้นที่
15. รายงานตรวจสอบการโอนเงินช่วยเหลือเปรียบเทียบระหว่าง กษ.02 กับ ธกส. (ข้อมูลการโอนเงินตรงกันกับข้อมูล กษ.02)
16. รายงานตรวจสอบการโอนเงินช่วยเหลือเปรียบเทียบระหว่าง กษ.02 กับ ธกส. (ข้อมูลการโอนเงินไม่ตรงกันกับข้อมูล กษ.02)
17. จัดทำรายงานสรุปผลการช่วยเหลือ
18. รายงานข้อมูลภูมิสารสนเทศ
19. รายงานสรุปรวมข้อมูลภัยพิบัติ
20. รายงาน คชภ.2/1 (ระดับอำเภอ)
21. รายงาน คชภ.2/2 (ระดับตำบล)
22. รายงานสรุปความเสียหายสำหรับงบท้องถิ่น (อบต.)
23. รายงานแสดงข้อมูลรายแปลงพร้อมพิกัด

๑.หลังจาก เจ้าหน้าที่ ระดับอำเภอ บันทึก  
ประชุม/คัดค้านแล้ว

๒.เข้าหน้ารายงานอื่นๆ เลือกรายชื่อที่ ๒๒ เพื่อ  
ออกรายงานความเสียหายสำหรับงบท้องถิ่น

เลือกรายงาน สรุป  
ความเสียหาย  
สำหรับ งบท้องถิ่น

# กรณี เบียดบังท้องถิ่น(ไม่ประชุม ก.ช.ภ.อ.)

## รายงานสรุปความเสียหายสำหรับบท้องถื่น (อปต.)

ระดับ \*

ระดับอำเภอ

เลือกระดับรายงานที่ต้องการ

ครั้งที่ประกาศภัย

(แสดงทุกช่วงประกาศภัย)

จำนวนช่องลายเซ็นต์ \*

5

ใส่จำนวนลายเซ็น

ระยะห่างตารางกับส่วนลายเซ็นต์ (ซม.)

0.5

← ย้อนกลับ

กดแสดงข้อมูล

🔍 แสดงข้อมูล

📄 ส่งออกรายงานเป็นไฟล์ XLS

📄 ส่งออกรายงานเป็นไฟล์ PDF

📄 ส่งออกรายงานเป็นไฟล์ CSV

ระดับอำเภอ

รายงานสรุปความเสียหายสำหรับบท้องถื่น (อปต.) **อัคคีภัย** (เพื่อการช่วยเหลือ)

ช่วงเวลาที่เกิดภัยตั้งแต่วันที่ 16 กุมภาพันธ์ 2564 ถึง ยังไม่สิ้นสุด

เขตบางรัก จ.กรุงเทพมหานคร

พิมพ์เมื่อวันที่ วันที่ 16 มิถุนายน พ.ศ. 2564

ลำดับที่	ตำบล	ความเสียหาย								วงเงินช่วยเหลือ (บาท)
		ข้าว		พืชไร่		พืชสวนและอื่นๆ		รวมทุกพืช		
		ไร่	ราย	ไร่	ราย	ไร่	ราย	ไร่	ราย	
1	สุริยวงศ์	0.00	0	20.00	1	0.00	0	20.00	1	22,960.00
	รวม	0.00	0	20.00	1	0.00	0	20.00	1	22,960.00
	รวมเกษตรกรไม่เข้า	0.00	0	20.00	1	0.00	0	20.00	1	22,960.00

ขอบคุณครับ